




UASD

LICENCIATURA EN GEOGRAFÍA


MÉTODOS DE ANÁLISIS ESPACIAL POR COMPUTADORA (GEO404)

PRÁCTICA DE AULA PASO A PASO NÚMERO 6

**Manejo y representación de información geográfica mediante SIG
para el análisis espacial (1)**



Prof. Dr. José Ramón Martínez Batlle



FPOBREsig2005

Sistema de Información Geográfica de Pobreza en la República Dominicana



Entrar

Salir



Secretariado
Técnico de
la
Presidencia



onaplan

Por una visión de futuro



Banco
Mundial




Focalización de la Pobreza 2005

FPOBResig 2005 Versión 1.0

Tipo de Consulta Ayuda Salir

Sistema de Información Geográfica de Pobreza en la República Dominicana

Focalización de la Pobreza 2005



FPOBREsig 2005 Versión 1.0

Tipo de Consulta Ayuda Salir

Mapas

Cuadros

Sistema de Información Geográfica de Pobreza en la República Dominicana

Focalización de la Pobreza 2005



Sistema de Información Geográfica de Pobreza en la República Dominicana

Consulta a la Base de Datos Geográfica

Selección Indicador

Area Temática	<input type="text"/>	Familia Ind.	<input type="text"/>
Categoría	<input type="text"/>	Indicador	<input type="text"/>

Selección Geográfica

Nivel Geográfico

- ☐ Nacional
- ☐ Región
- ☐ Provincia
- ☐ Municipio

Mostrar Cuadro



ES



10:57 a.m.
19/12/2012

Sistema de Información Geográfica de Pobreza en la República Dominicana

Consulta a la Base de Datos Geográfica

Selección Indicador

Area Temática **CARACTERISTICAS DEMOGRAFICAS**Familia Ind **% de personas de sexo femenino, total y por niveles de pobreza**Categoría **Sexo**Indicador **% hembras con relación al total de hembras**

Selección Geográfica

Nivel Geográfico

• **Región**


Selección Geográfica

CIBAO CENTRAL

División Territorial

Municipios**Mostrar Cuadro**

ES

03:51 p.m.
19/12/2012

Sistema de Información Geográfica de Pobreza en la República Dominicana

Consulta a la Base de Datos Geográfica

Selección Indicador

Área Temática: **CARACTERISTICAS DEMOGRAFICAS** Familia Ind.: **% de personas de sexo femenino, total y por niveles de pobreza**
 Categoría: **Sexo** Indicador: **% hembras con relación al total de hembras**

Selección Geográfica

Nivel Geográfico

☐ Nacional

☒ Región

☐ Provincia

☐ Municipio

Selección Geográfica

Región:

División Territorial

Mostrar Cuadro

Municipios	Total de hembras	Pobres	Pobre I	Pobre II	Pobre III	Pobre IV
041301 CONCEPCION DE LA VEGA	100	38,7	3	35,7		
041302 CONSTANZA	100	51,6	8,4	43,2		
041303 JARABACOA	100	50,2	10,1	40,1		
041304 JIMA ABAJO	100	49,1	4	45,1		
041305 TIREO (D.M.)	100	53,5	9,1	44,4		
041306 RIO VERDE ARRIBA (D.M.)	100	41,6	1,9	39,8		
041307 RINCON (D.M.)	100	52,6	6,1	46,4		
042401 COTUI	100	50,8	10,6	40,2		
042402 CÉVICOS	100	71,1	21,6	49,5		
042403 FANTINO	100	45,2	3,5	41,8		
042404 LA CUEVA (D.M.)	100	60,7	15,9	44,8		
042405 LA MATA (D.M.)	100	52,9	4,8	48		
042801 MONSEÑOR NOUEL (BONAO)	100	33	2,7	30,3		
042802 MAIMON	100	51,2	7,2	43,9		
042803 PIEDRA BLANCA	100	51,2	7,6	43,6		
042804 VILLA DE SONADOR (D.M.)	100	37,9	4,4	33,5		
042805 SABANA DEL PUERTO (D.M.)	100	44,3	4,5	39,8		
042806 JUAN ADRIAN (D.M.)	100	75,6	24,6	51		

NÓTESE QUE EL SEPARADOR DECIMAL ES COMA EN LUGAR DE PUNTO. ESTO GENERA PROBLEMAS AL EXPORTAR EL RESULTADO A ARCHIVO CSV. AUN CUANDO LA PC ESTÉ CONFIGURADO, COMO SEPARADOR DECIMAL, EL PUNTO, EL PROGRAMA FPOBRESIG2005 UTILIZA COMA. PARA CAMBIARLO SE DEBE MANTENER FPOBRESIG2005 ABIERTO, ABRIR EL PANEL DE CONTROL Y CAMBIAR EL SEPARADOR A COMA Y LUEGO, NUEVAMENTE, CAMBIARLO A PUNTO.

JR

Documentos

Imágenes

Música

Downloads

Juegos

Equipo

Panel de control

Dispositivos e impresoras

Programas predeterminados

Ayuda y soporte técnico

Ajustar la configuración del equipo

Ver por: Categoría ▼



Sistema y seguridad

Revisar el estado del equipo
Hacer una copia de seguridad del equipo
Buscar y corregir problemas



Redes e Internet

Ver el estado y las tareas de red
Elegir grupo en el hogar y opciones de uso compartido



Hardware y sonido

Ver dispositivos e impresoras
Agregar un dispositivo
Conectarse a un proyector
Ajustar parámetros de configuración de movilidad de uso frecuente



Programas

Desinstalar un programa



Cuentas de usuario y protección infantil

Agregar o quitar cuentas de usuario
Configurar el Control parental para todos los usuarios



Apariencia y personalización

Cambiar el tema
Cambiar fondo de escritorio
Ajustar resolución de pantalla



Reloj, idioma y región

Cambiar teclados u otros métodos de entrada



Accesibilidad

Permitir que Windows sugiera parámetros de configuración
Optimizar la presentación visual

Configuración regional y de idioma

Formatos Ubicación Teclados e idiomas Administrativo

Formato:
Español (República Dominicana)

Formatos de fecha y hora

Fecha corta: dd/MM/aaaa

Fecha larga: dddd, dd' de 'MMMM' de 'aaaa

Hora corta: hh:mm tt

Hora larga: hh:mm:ss tt

Primer día de la semana: domingo

[¿Qué significa la notación?](#)

Ejemplos

Fecha corta: 19/12/2012

Fecha larga: miércoles, 19 de diciembre de 2012

Hora corta: 04:39 p.m.

Hora larga: 04:39:04 p.m.

Configuración adicional...

[Obtener información en línea acerca de cómo cambiar idiomas y formatos regionales](#)

Aceptar Cancelar Aplicar

Personalizar formato

Números Moneda Hora Fecha

Ejemplo

Positivo: 123,456,789.00 Negativo: -123,456,789.00

Símbolo decimal: |

Número de dígitos decimales: 2

Símbolo de separación de miles: .

Número de dígitos en grupo: 123,456,789

Símbolo de signo negativo: -

Formato de número negativo: -1.1

Mostrar ceros a la izquierda: 0.7

Separador de listas: ,

Sistema de medida: Métrico

Dígitos estándar: 0123456789

Usar dígitos nativos: Nunca

Haga clic en Restablecer para restaurar la configuración predeterminada de números, moneda, hora y fecha.

Restablecer

Aceptar Cancelar Aplicar

Personalizar formato

Números Moneda Hora Fecha

Ejemplo

Positivo: 123,456,789.00 Negativo: -123,456,789.00

Símbolo decimal: .

Número de dígitos decimales: 2

Símbolo de separación de miles: ,

Número de dígitos en grupo: 123,456,789

Símbolo de signo negativo: -

Formato de número negativo: -1.1

Mostrar ceros a la izquierda: 0.7

Separador de listas: ,

Sistema de medida: Métrico

Dígitos estándar: 0123456789

Usar dígitos nativos: Nunca

Haga clic en Restablecer para restaurar la configuración predeterminada de números, moneda, hora y fecha.

Restablecer

Aceptar Cancelar Aplicar

Personalizar formato

Números Moneda Hora Fecha

Ejemplo

Positivo: 123,456,789.00 Negativo: -123,456,789.00

Símbolo decimal: ,

Número de dígitos decimales: 2

Símbolo de separación de miles: }

Número de dígitos en grupo: 123,456,789

Símbolo de signo negativo: -

Formato de número negativo: -1.1

Mostrar ceros a la izquierda: 0.7

Separador de listas: ,

Sistema de medida: Métrico

Dígitos estándar: 0123456789

Usar dígitos nativos: Nunca

Haga clic en Restablecer para restaurar la configuración predeterminada de números, moneda, hora y fecha.

Restablecer

Aceptar Cancelar Aplicar

Personalizar formato

Números Moneda Hora Fecha

Ejemplo

Positivo: 123,456,789.00 Negativo: -123,456,789.00

Símbolo decimal: ,

Número de dígitos decimales: 2

Símbolo de separación de miles: }

Número de dígitos en grupo: 123,456,789

Símbolo de signo negativo: -

Formato de número negativo: -1.1

Mostrar ceros a la izquierda: 0.7

Separador de listas: ,

Sistema de medida: Métrico

Dígitos estándar: 0123456789

Usar dígitos nativos: Nunca

Haga clic en Restablecer para restaurar la configuración predeterminada de números, moneda, hora y fecha.

Restablecer

Aceptar Cancelar Aplicar

Configuración regional y de idioma

Formatos Ubicación Teclados e idiomas Administrativo

Formato:
Español (República Dominicana)

Formatos de fecha y hora

Fecha corta: dd/MM/aaaa

Fecha larga: dddd, dd' de 'MMMM' de 'aaaa

Hora corta: hh:mm tt

Hora larga: hh:mm:ss tt

Primer día de la semana: domingo

[¿Qué significa la notación?](#)

Ejemplos

Fecha corta: 19/12/2012

Fecha larga: miércoles, 19 de diciembre de 2012

Hora corta: 04:41 p.m.

Hora larga: 04:41:18 p.m.

[Configuración adicional...](#)

[Obtener información en línea acerca de cómo cambiar idiomas y formatos regionales](#)

Aceptar Cancelar **Aplicar**

Configuración regional y de idioma

Formatos Ubicación Teclados e idiomas Administrativo

Formato:
Español (República Dominicana)

Formatos de fecha y hora

Fecha corta: dd/MM/aaaa

Fecha larga: dddd, dd' de 'MMMM' de 'aaaa

Hora corta: hh:mm tt

Hora larga: hh:mm:ss tt

Primer día de la semana: domingo

[¿Qué significa la notación?](#)

Ejemplos

Fecha corta: 19/12/2012

Fecha larga: miércoles, 19 de diciembre de 2012

Hora corta: 04:41 p.m.

Hora larga: 04:41:18 p.m.

[Configuración adicional...](#)

[Obtener información en línea acerca de cómo cambiar idiomas y formatos regionales](#)

Aceptar Cancelar Aplicar

Personalizar formato

Números Moneda Hora Fecha

Ejemplo

Positivo: 123.456.789,00 Negativo: -123.456.789,00

Símbolo decimal: ,

Número de dígitos decimales: 2

Símbolo de separación de miles: .

Número de dígitos en grupo: 123.456.789

Símbolo de signo negativo: -

Formato de número negativo: -1,1

Mostrar ceros a la izquierda: 0,7

Separador de listas: ,

Sistema de medida: Métrico

Dígitos estándar: 0123456789

Usar dígitos nativos: Nunca

Haga clic en Restablecer para restaurar la configuración predeterminada de números, moneda, hora y fecha.

Restablecer

Aceptar Cancelar Aplicar

Personalizar formato

Números Moneda Hora Fecha

Ejemplo

Positivo: 123.456.789,00 Negativo: -123.456.789,00

Símbolo decimal: .

Número de dígitos decimales: 2

Símbolo de separación de miles: .

Número de dígitos en grupo: 123.456.789

Símbolo de signo negativo: -

Formato de número negativo: -1,1

Mostrar ceros a la izquierda: 0,7

Separador de listas: ,

Sistema de medida: Métrico

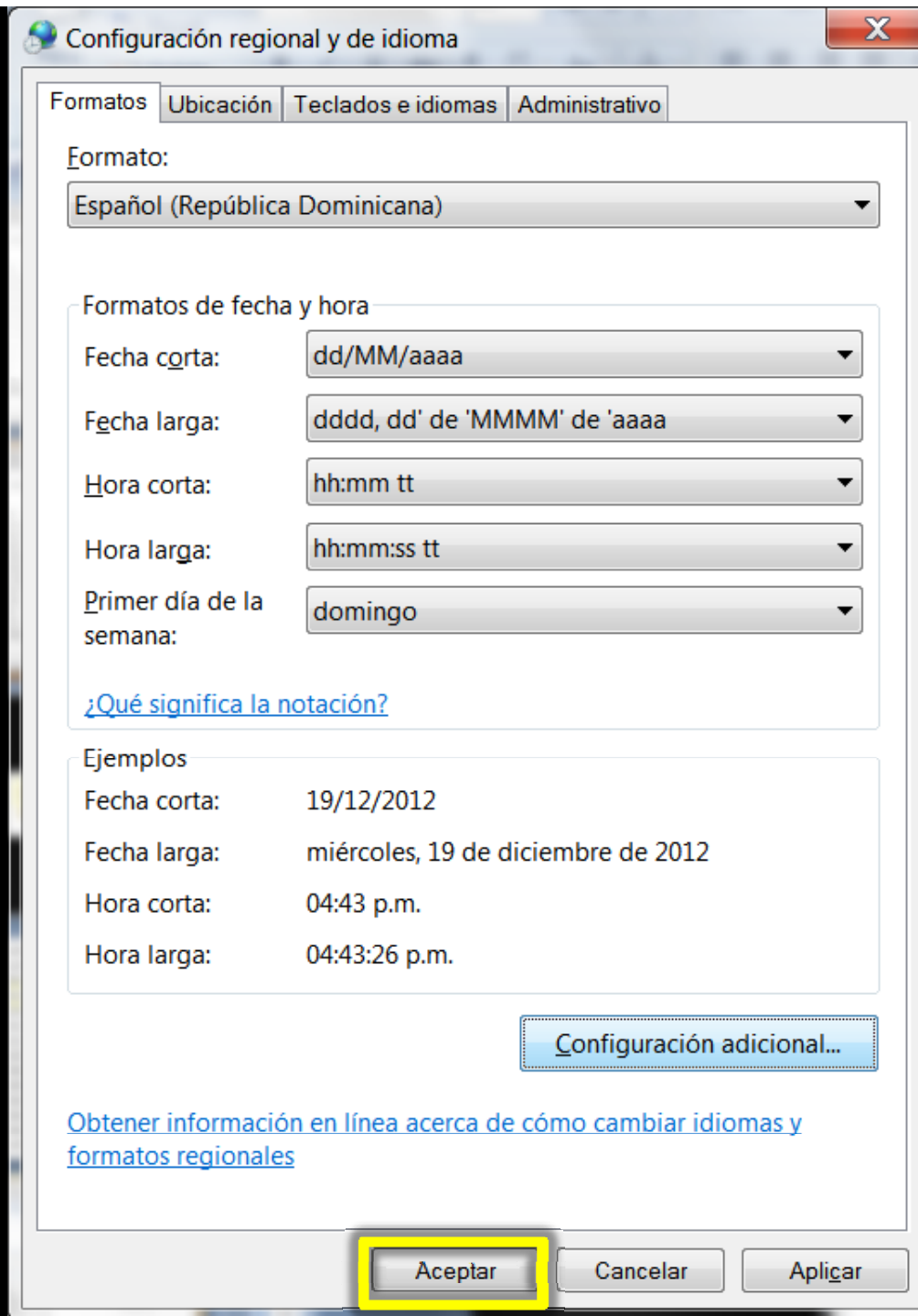
Dígitos estándar: 0123456789

Usar dígitos nativos: Nunca

Haga clic en Restablecer para restaurar la configuración predeterminada de números, moneda, hora y fecha.

Restablecer

Aceptar Cancelar Aplicar



Sistema de Información Geográfica de Pobreza en la República Dominicana

Consulta a la Base de Datos Geográfica

Selección Indicador

Área Temática **CARACTERISTICAS DEMOGRAFICAS** Familia Ind. **% de personas de sexo femenino, total y por niveles de pobreza**
 Categoría **Sexo** Indicador **% hembras con relación al total de hembras**

Selección Geográfica

Nivel Geográfico

☐ Nacional

☒ Región

☐ Provincia

☐ Municipio

Selección Geográfica

Región:

División Territorial

Municipios	Total de hembras	Pobres	Pobre I	Pobre II	Pobre III	Pobre IV
041301 CONCEPCION DE LA VEGA	100	38.7	3	35.7		
041302 CONSTANZA	100	51.6	8.4	43.2		
041303 JARABACOA	100	50.2	10.1	40.1		
041304 JIMA ABAJO	100	49.1	4	45.1		
041305 TIREO (D.M.)	100	53.5	9.1	44.4		
041306 RIO VERDE ARRIBA (D.M.)	100	41.6	1.9	39.8		
041307 RINCON (D.M.)	100	52.6	6.1	46.4		
042401 COTUI	100	50.8	10.6	40.2		
042402 CEVICOS	100	71.1	21.6	49.5		
042403 FANTINO	100	45.2	3.5	41.8		
042404 LA CUEVA (D.M.)	100	60.7	15.9	44.8		
042405 LA MATA (D.M.)	100	52.9	4.8	48		
042801 MONSEÑOR NOUEL (BONAO)	100	33	2.7	30.3		
042802 MAIMON	100	51.2	7.2	43.9		
042803 PIEDRA BLANCA	100	51.2	7.6	43.6		
042804 VILLA DE SONADOR (D.M.)	100	37.9	4.4	33.5		
042805 SABANA DEL PUERTO (D.M.)	100	44.3	4.5	39.8		
042806 JUAN ADRIAN (D.M.)	100	75.6	24.6	51		



ES


 04:44 p.m.
19/12/2012

Exportar Datos

Retornar F7

Sistema de Información Geográfica de Pobreza en la República Dominicana

Consulta a la Base de Datos Geográfica

Selección Indicador

Area Temática **CARACTERISTICAS DEMOGRAFICAS** Familia Ind. **% de personas de sexo femenino, total y por niveles de pobreza**
 Categoría **Sexo** Indicador **% hembras con relación al total de hembras**

Selección Geográfica

Nivel Geográfico

☐ Nacional☒ Región☐ Provincia☐ Municipio

Selección Geográfica

Región:

CIBAO CENTRAL

División Territorial

Municipios

Mostrar Cuadro

Municipios	Total de hembras	Pobres	Pobre I	Pobre II	al No Po
041301 CONCEPCION DE LA VEGA	100	38.7	3	35.7	
041302 CONSTANZA	100	51.6	8.4	43.2	
041303 JARABACOA	100	50.2	10.1	40.1	
041304 JIMA ABAJO	100	49.1	4	45.1	
041305 TIREO (D.M.)	100	53.5	9.1	44.4	
041306 RIO VERDE ARRIBA (D.M.)	100	41.6	1.9	39.8	
041307 RINCON (D.M.)	100	52.6	6.1	46.4	
042401 COTUI	100	50.8	10.6	40.2	
042402 CÉVICOS	100	71.1	21.6	49.5	
042403 FANTINO	100	45.2	3.5	41.8	
042404 LA CUEVA (D.M.)	100	60.7	15.9	44.8	
042405 LA MATA (D.M.)	100	52.9	4.8	48	
042801 MONSEÑOR NOUEL (BONAO)	100	33	2.7	30.3	
042802 MAIMON	100	51.2	7.2	43.9	
042803 PIEDRA BLANCA	100	51.2	7.6	43.6	
042804 VILLA DE SONADOR (D.M.)	100	37.9	4.4	33.5	
042805 SABANA DEL PUERTO (D.M.)	100	44.3	4.5	39.8	
042806 JUAN ADRIAN (D.M.)	100	75.6	24.6	51	



ES

05:00 p.m.
19/12/2012

Exportar a .csv

Guardar en: 06_manejo_representacion_01

Sitios recientes

Escritorio

Bibliotecas

Equipo

Red

Nombre

Fecha de modificación

mapas

19/12/2012 10:47 p.m.

Nombre:

0_mujeres_total_niveles_pobreza.csv

Tipo:

Texto Delimitado por Coma(*.csv)

Guardar

Cancelar



OpenOffice.org 3.4.1



OpenOffice.org Base



OpenOffice.org Calc



OpenOffice.org Draw



OpenOffice.org Impress



OpenOffice.org Math



OpenOffice.org Writer



OpenOffice.org

Sin título 1 - OpenOffice.org Calc

Archivo Editar Ver Insertar Formato Herramientas Datos Ventana Ayuda

Buscar

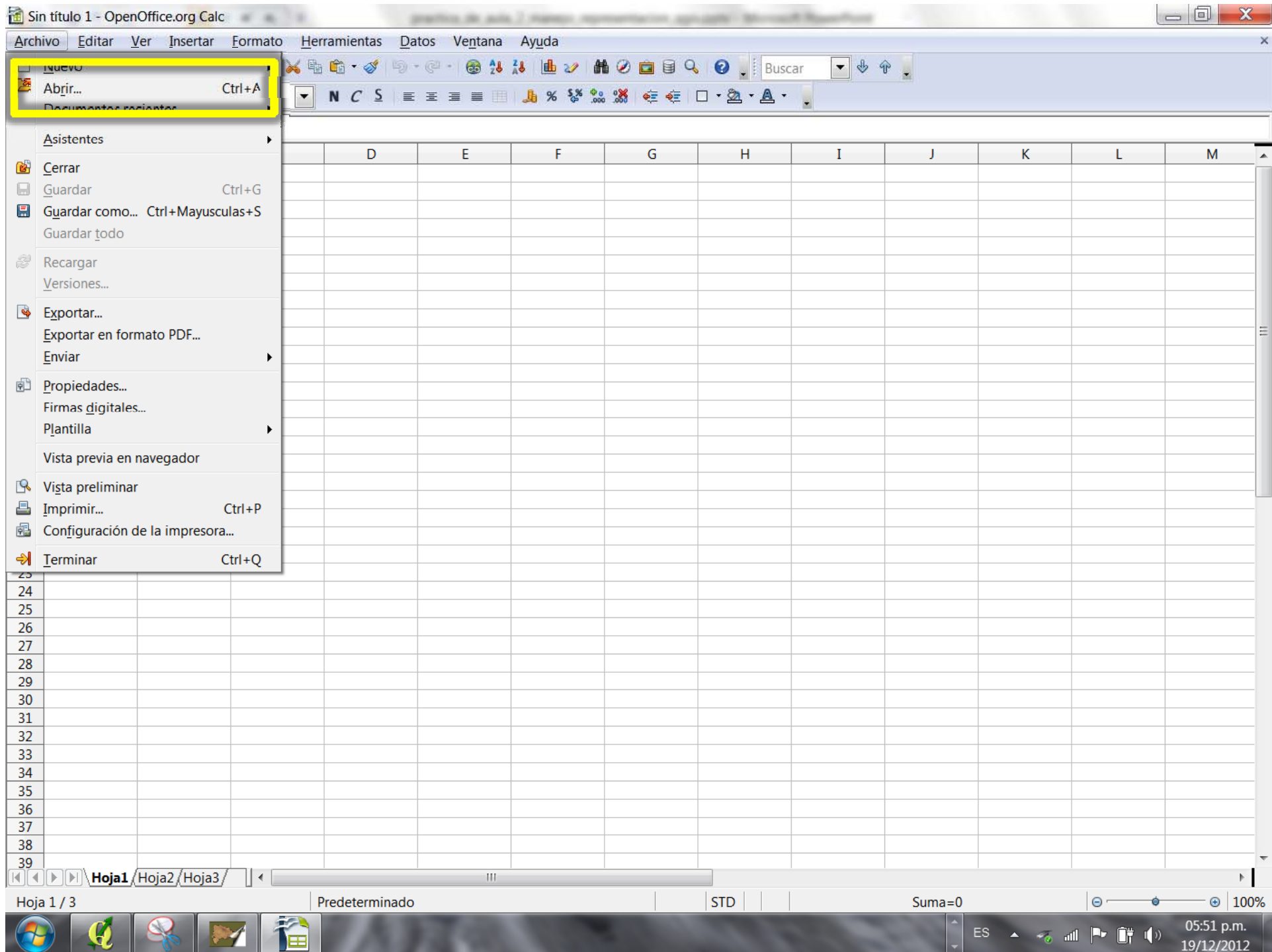
Arial 10 N C S

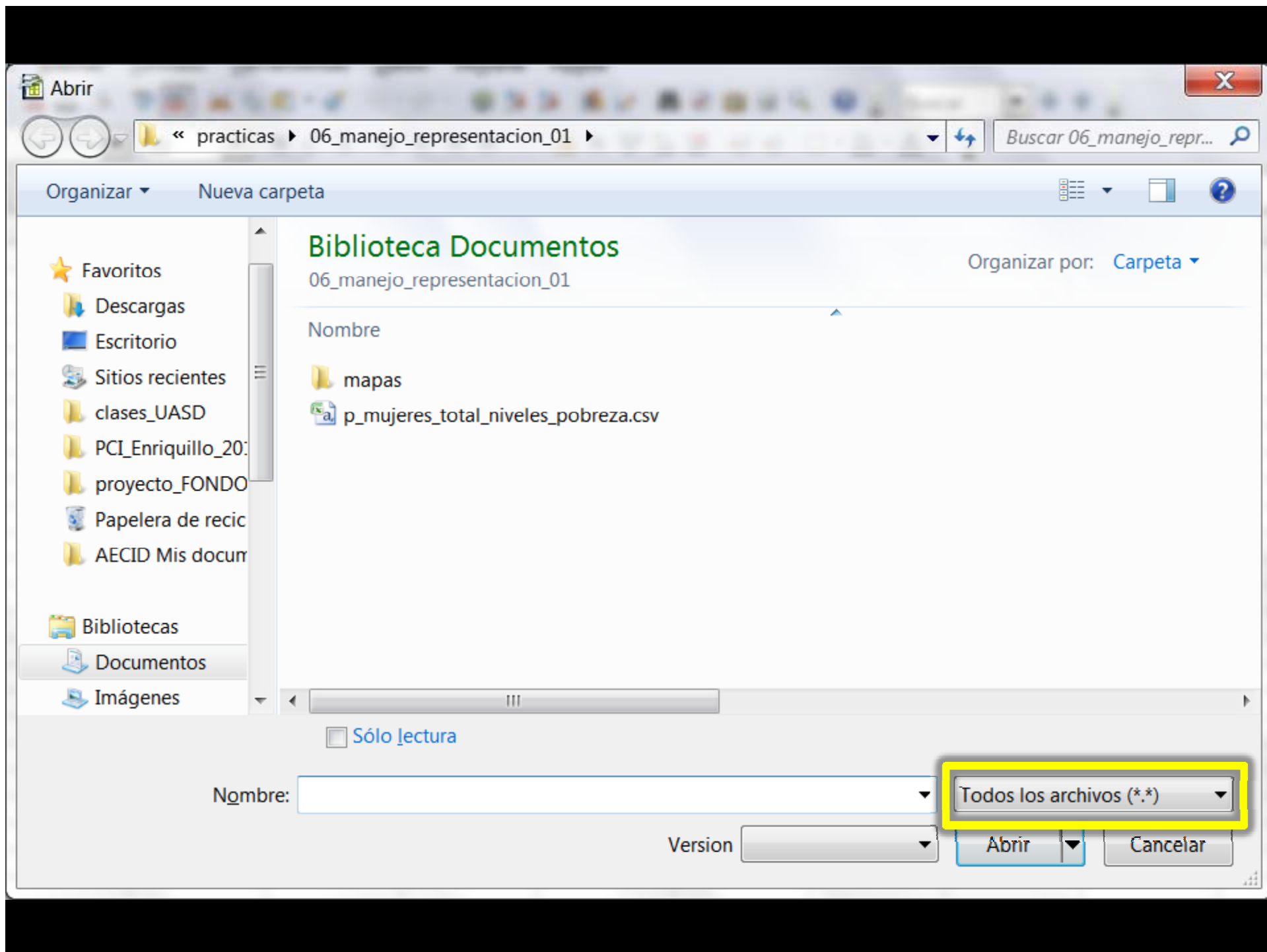
A1

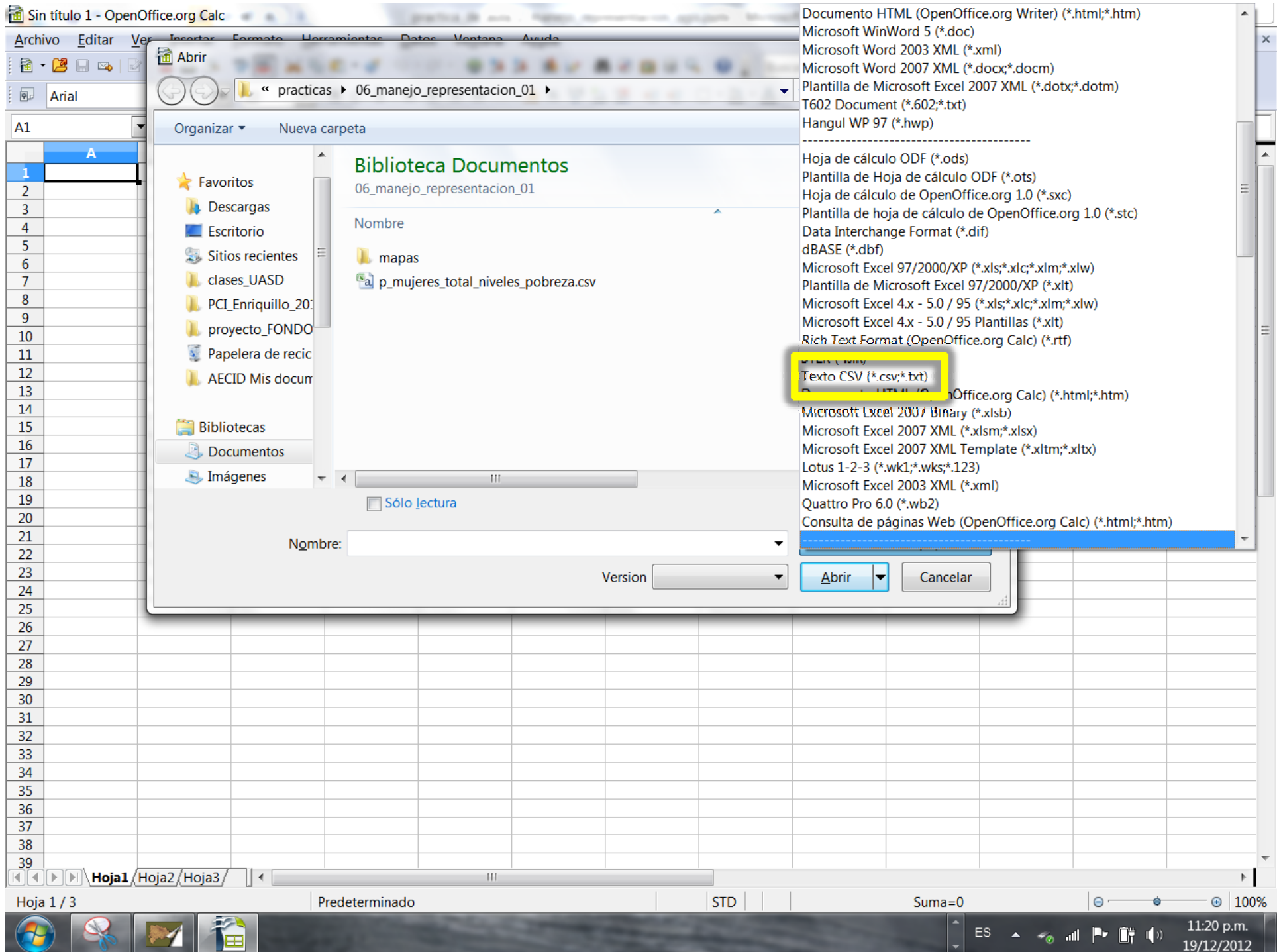
	A	B	C	D	E	F	G	H	I	J	K	L	M
1													
2													
3													
4													
5													
6													
7													
8													
9													
10													
11													
12													
13													
14													
15													
16													
17													
18													
19													
20													
21													
22													
23													
24													
25													
26													
27													
28													
29													
30													
31													
32													
33													
34													
35													
36													
37													
38													
39													

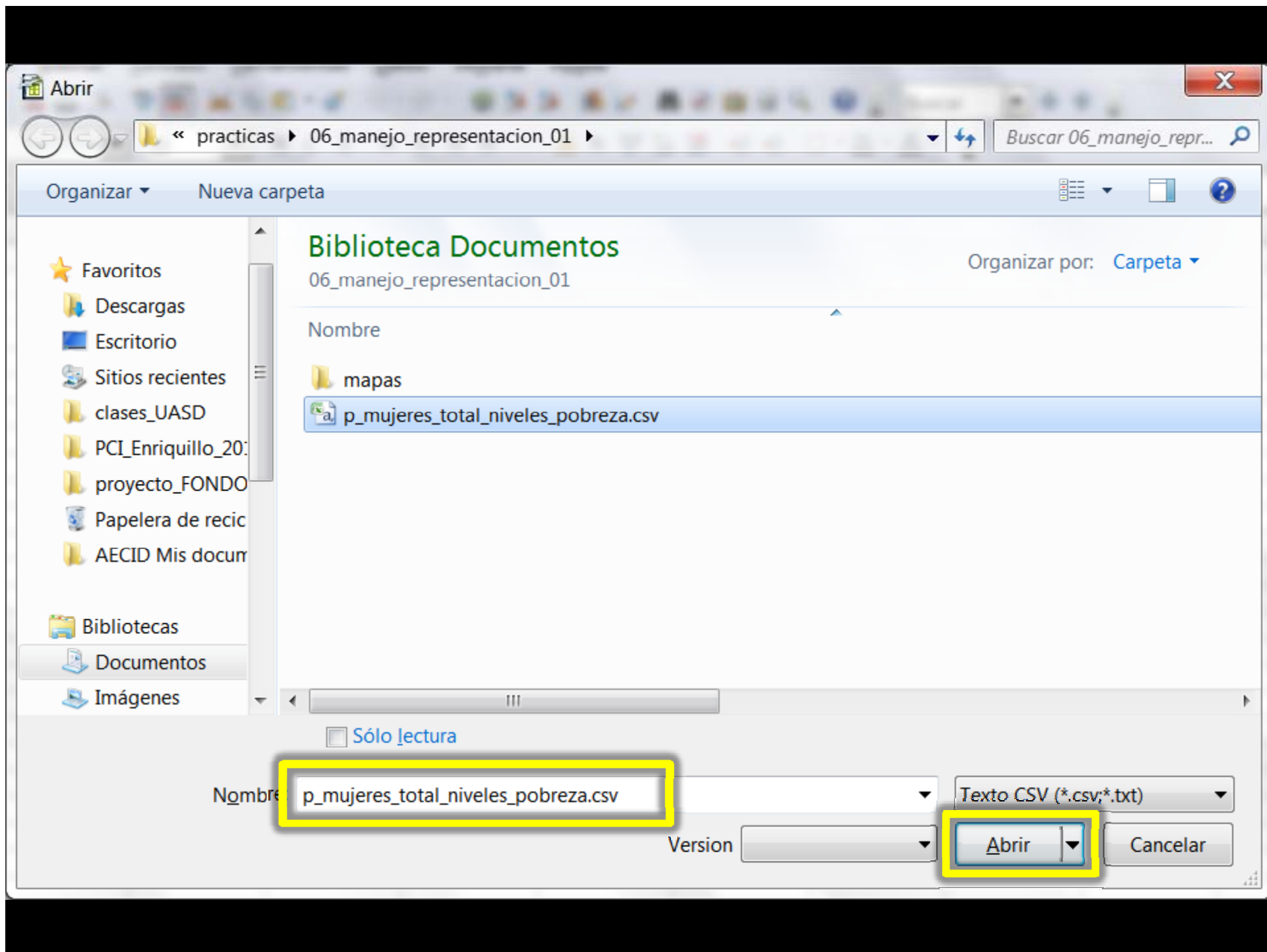
Hoja 1 / 3 Predeterminado STD Suma=0 100%

05:50 p.m. 19/12/2012









Importación de texto - [p_mujeres_total_niveles_pobreza.csv]

Importar

Importar

Europa occidental (Windows-1252/WinLatin 1)

Idioma

Predeterminado - Español (Rep. Dominicana)

Desde la fila

1

Aceptar

Cancelar

Ayuda

Opciones de separador

☐ Ancho fijo

☒ Separado por

☐ Tabulador

☒ Coma

☐ Otros

☐ Punto y coma

☐ Espacio

☐ Fusionar los delimitadores

Delimitador de texto

"

Otras opciones

☐ Campo entrecomillado como texto

☐ Detectar números especiales

Campos

Tipo de columna

	Predeterminado	Predeterminado	Predeterm	Predeterm	Predeterm
1	Municipios	Total de hembras	Pobres	Pobre I	Pobr
2	041301 CONCEPCION DE LA VEGA	100	38.7	3	35.7
3	041302 CONSTANZA	100	51.6	8.4	43.2
4	041303 JARABACOA	100	50.2	10.1	40.1
5	041304 JIMA ABAJO	100	49.1	4	45.1
6	041305 TIRESO (D.M.)	100	53.5	9.1	44.4
7	041306 RIO VERDE ARRIBA (D.M.)	100	41.6	1.9	39.8
8	041307 RINCON (D.M.)	100	52.6	6.1	46.4
9	042401 COTUI	100	50.8	10.6	40.2

p_mujeres_total_niveles_pobreza.csv - OpenOffice.org Calc

Archivo Editar Ver Insertar Formato Herramientas Datos Ventana Ayuda

A1 Municipio

Municipios	Total de hembras	Pobres	Pobre I	Pobre II	Total No Pobres	No pobre I	No pobre II
Q41301 CONCEPCION DE LA VEGA	100	38.7	3	35.7	61.3	52.5	8.8
Q41302 CONSTANZA	100	51.6	8.4	43.2	48.4	44.2	4.2
Q41303 JARABACOA	100	50.2	10.1	40.1	49.8	44.9	4.9
Q41304 JIMA ABAJO	100	49.1	4	45.1	50.9	46.9	4
Q41305 TIREO (D.M.)	100	53.5	9.1	44.4	46.5	44.6	1.9
Q41306 RIO VERDE ARRIBA (D.M.)	100	41.6	1.9	39.8	58.4	55.2	3.1
Q41307 RINCON (D.M.)	100	52.6	6.1	46.4	47.4	44.9	2.5
Q42401 COTUI	100	50.8	10.6	40.2	49.2	40.3	8.9
Q42402 CEVICOS	100	71.1	21.6	49.5	28.9	24.3	4.7
Q42403 FANTINO	100	45.2	3.5	41.8	54.8	46.2	8.6
Q42404 LA CUEVA (D.M.)	100	60.7	15.9	44.8	39.3	36.7	2.6
Q42405 LA MATA (D.M.)	100	52.9	4.8	48	47.1	44.9	2.2
Q42801 MONSEÑOR NOUEL (BONAO)	100	33	2.7	30.3	67	56.5	10.5
Q42802 MAIMON	100	51.2	7.2	43.9	48.8	43.3	5.5
Q42803 PIEDRA BLANCA	100	51.2	7.6	43.6	48.8	43.6	5.2
Q42804 VILLA DE SONADOR (D.M.)	100	37.9	4.4	33.5	62.1	55.8	6.3
Q42805 SABANA DEL PUERTO (D.M.)	100	44.3	4.5	39.8	55.7	53.6	2.1
Q42806 JUAN ADRIAN (D.M.)	100	75.6	24.6	51	24.4	23.4	1

Hoja1

Hoja 1 / 1 Predeterminado STD Suma=0 100%

06:12 p.m. 19/12/2012

p_mujeres_total_niveles_pobreza.csv - OpenOffice.org Calc

Archivo Editar Ver Insertar Formato Herramientas Datos Ventana Ayuda

N C S

Buscar

Nuevos

Nuevo

Abrir... Ctrl+A

Documentos recientes

Asistentes

Cerrar

Guardar como... Ctrl+Mayusculas+S

Recargar

Versiones...

Exportar...

Exportar en formato PDF...

Enviar

Propiedades...

Firmas digitales...

Plantilla

Vista previa en navegador

Vista preliminar

Imprimir... Ctrl+P

Configuración de la impresora...

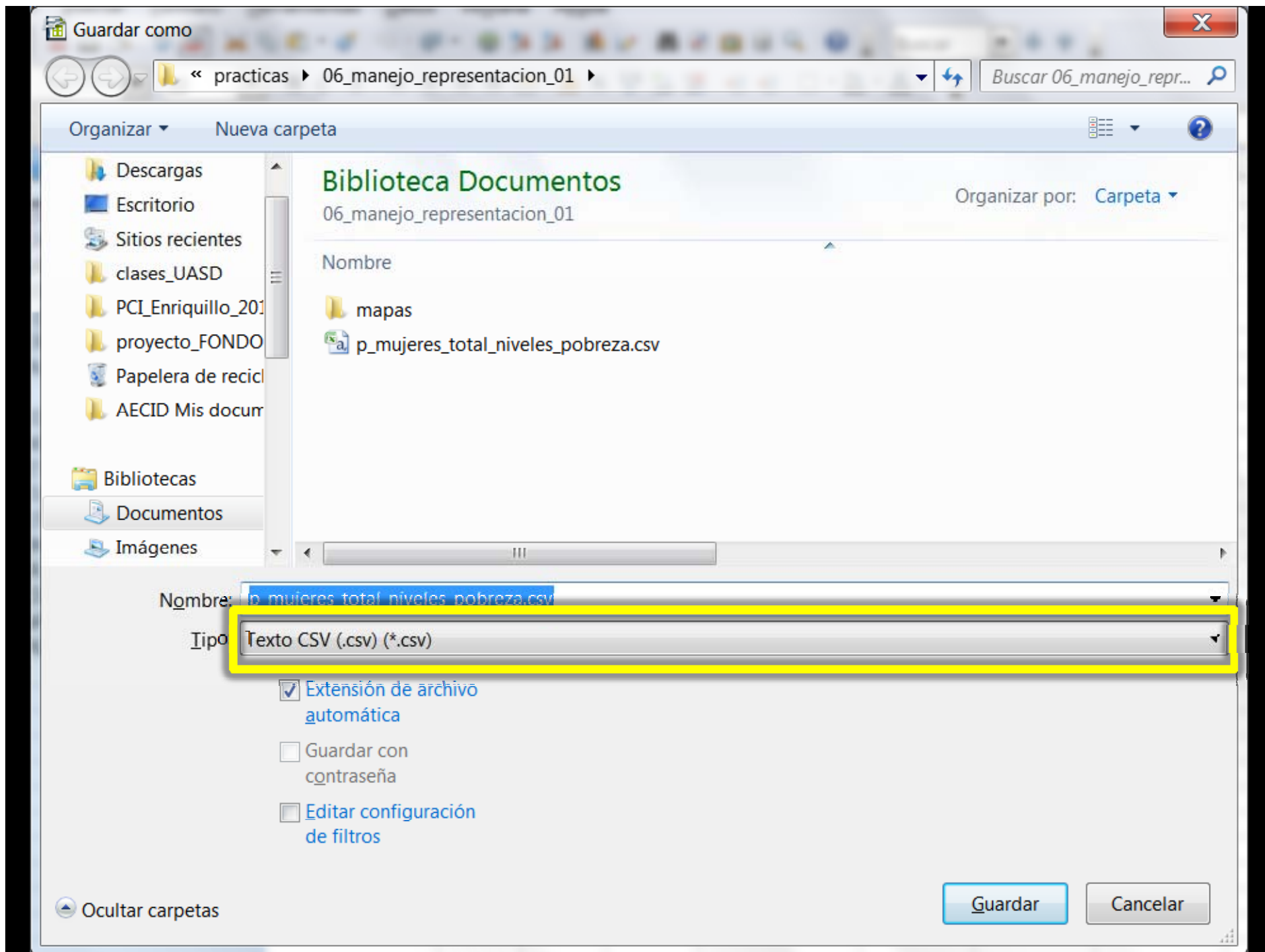
Terminar Ctrl+Q

	B	C	D	E	F	G	H	I	J	K	L
	Total de hembras	Pobres	Pobre I	Pobre II	Total No Pobres	No pobre I	No pobre II				
	100	38.7	3	35.7	61.3	52.5	8.8				
	100	51.6	8.4	43.2	48.4	44.2	4.2				
	100	50.2	10.1	40.1	49.8	44.9	4.9				
	100	49.1	4	45.1	50.9	46.9	4				
	100	53.5	9.1	44.4	46.5	44.6	1.9				
	100	41.6	1.9	39.8	58.4	55.2	3.1				
	100	52.6	6.1	46.4	47.4	44.9	2.5				
	100	50.8	10.6	40.2	49.2	40.3	8.9				
	100	71.1	21.6	49.5	28.9	24.3	4.7				
	100	45.2	3.5	41.8	54.8	46.2	8.6				
	100	60.7	15.9	44.8	39.3	36.7	2.6				
	100	52.9	4.8	48	47.1	44.9	2.2				
	100	33	2.7	30.3	67	56.5	10.5				
	100	51.2	7.2	43.9	48.8	43.3	5.5				
	100	51.2	7.6	43.6	48.8	43.6	5.2				
	100	37.9	4.4	33.5	62.1	55.8	6.3				
	100	44.3	4.5	39.8	55.7	53.6	2.1				
	100	75.6	24.6	51	24.4	23.4	1				
23											
24											
25											
26											
27											
28											
29											
30											
31											
32											
33											
34											
35											
36											
37											
38											
39											

Hoja1

Hoja 1 / 1 Predeterminado STD Suma=0 100%

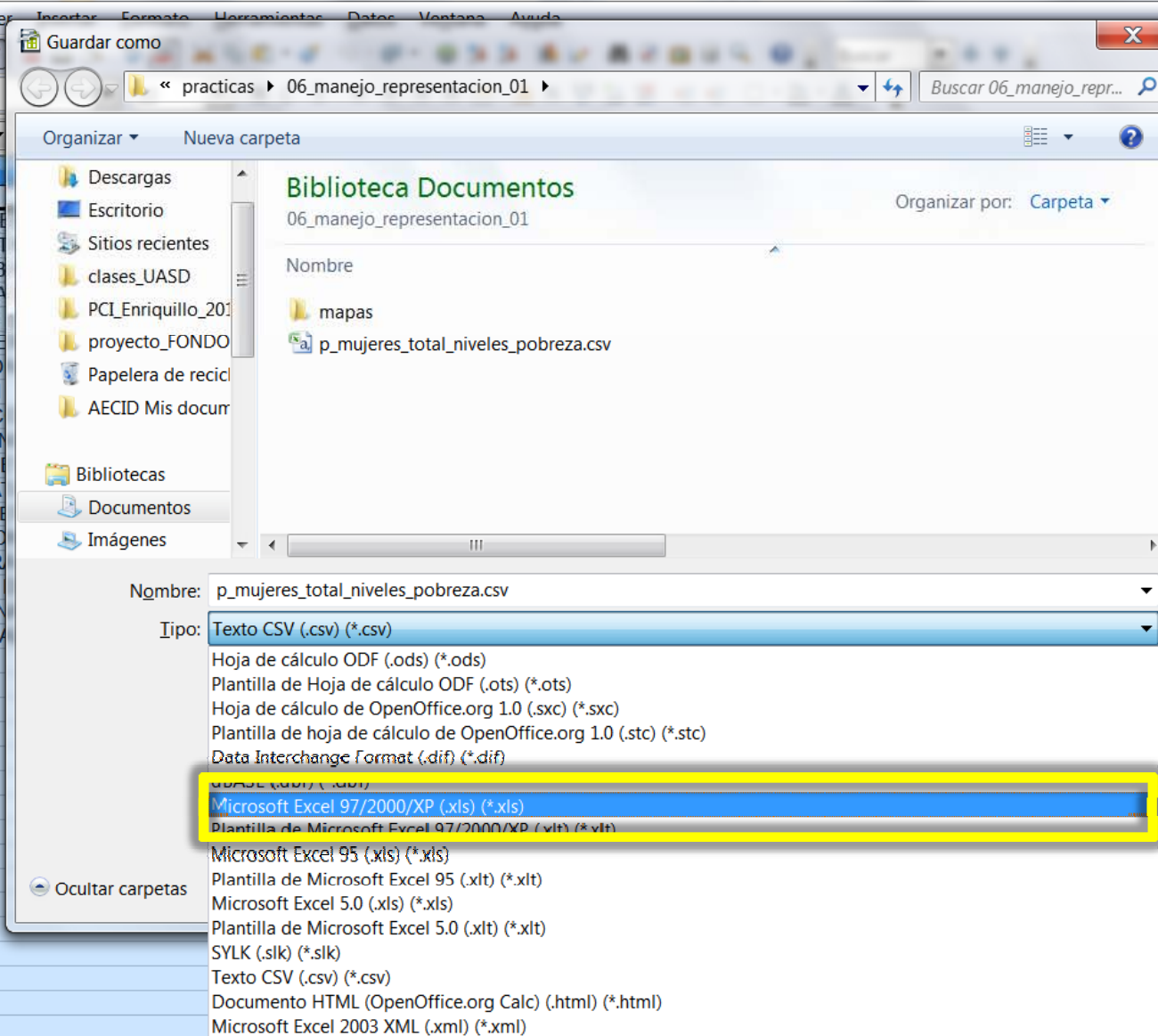
ES 06:17 p.m. 19/12/2012



Arial

A1:A1048576

1	Municipios
2	041301 CONCE
3	041302 CONST
4	041303 JARAB
5	041304 JIMA A
6	041305 TIREO
7	041306 RIO VE
8	041307 RINCO
9	042401 COTUI
10	042402 CEVIC
11	042403 FANTIN
12	042404 LA CUI
13	042405 LA MA
14	042801 MONSE
15	042802 MAIMO
16	042803 PIEDR
17	042804 VILLA
18	042805 SABAN
19	042806 JUAN A



Hoja1

Hoja 1 / 1

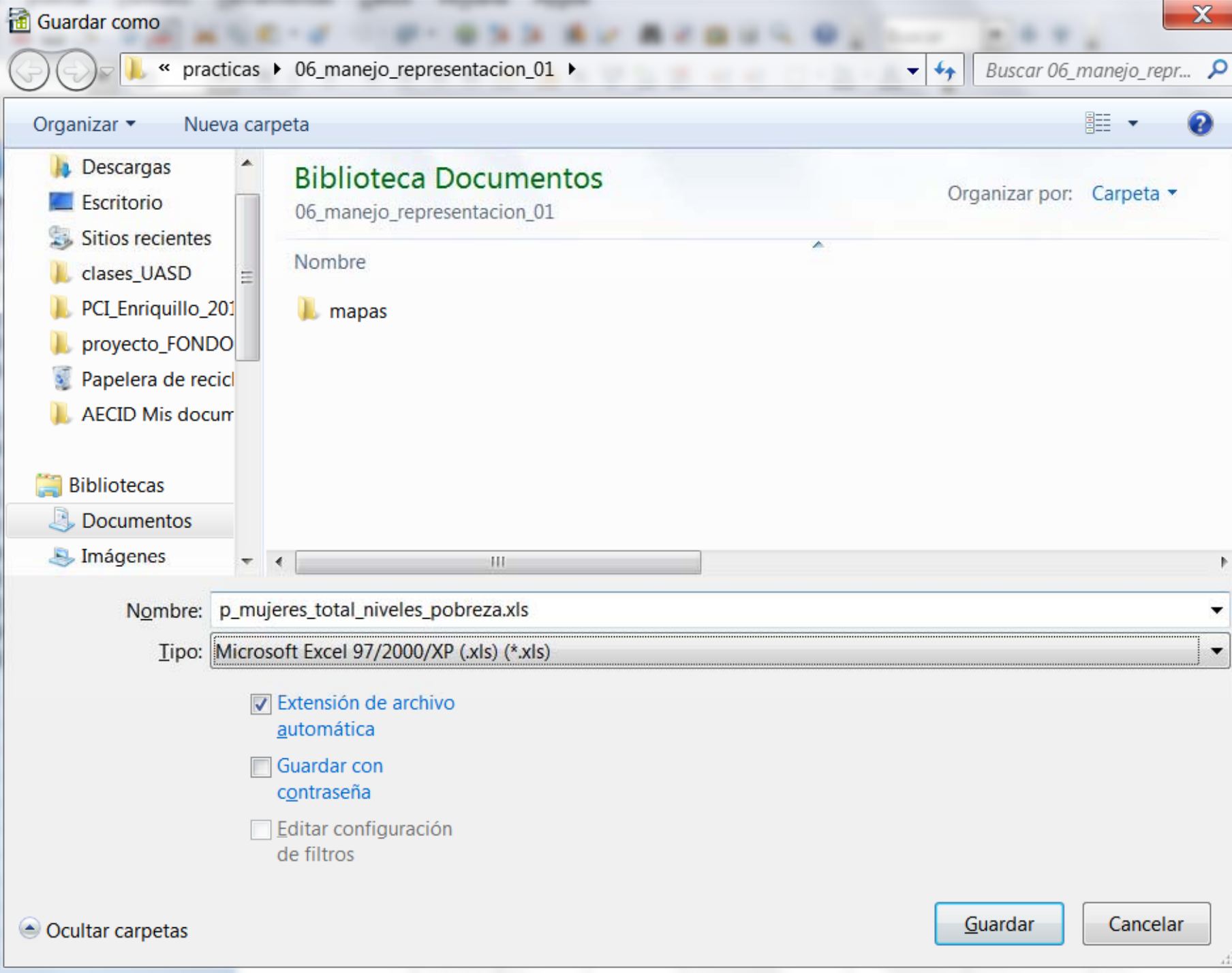
Predeterminado

STD *

Suma=0

100%





OpenOffice.org 3.4.1



Este documento puede contener formateo o contenido que no se puede guardar en el formato de archivo Microsoft Excel 97/2000/XP. ¿Desea guardar el documento en este formato de todos modos?

Utilice el último formato de archivo ODF y esté seguro de que todo el formato y el contenido se guarde correctamente.

Mantener el formato actual

Guardar en formato ODF

☒ Preguntar cuando no se guarde en formato ODF

p_mujeres_total_niveles_pobreza.xls - OpenOffice.org Calc

Archivo Editar Ver Insertar Formato Herramientas Datos Ventana Ayuda

Buscar

A1 Municipios

	A	B	C	D	E	F	G	H	I	J	K	L
1	Municipios	Total de hembras	Pobres	Pobre I	Pobre II	Total No Pobres	No pobre I	No pobre II				
2	041301 CONCEPCION DE LA VEGA	100	38.7	3	35.7	61.3	52.5	8.8				
3	041302 CONSTANZA	100	51.6	8.4	43.2	48.4	44.2	4.2				
4	041303 JARABACOA	100	50.2	10.1	40.1	49.8	44.9	4.9				
5	041304 JIMA ABAJO	100	49.1	4	45.1	50.9	46.9	4				
6	041305 TIREO (D.M.)	100	53.5	9.1	44.4	46.5	44.6	1.9				
7	041306 RIO VERDE ARRIBA (D.M.)	100	41.6	1.9	39.8	58.4	55.2	3.1				
8	041307 RINCON (D.M.)	100	52.6	6.1	46.4	47.4	44.9	2.5				
9	042401 COTUI	100	50.8	10.6	40.2	49.2	40.3	8.9				
10	042402 CEVICOS	100	71.1	21.6	49.5	28.9	24.3	4.7				
11	042403 FANTINO	100	45.2	3.5	41.8	54.8	46.2	8.6				
12	042404 LA CUEVA (D.M.)	100	60.7	15.9	44.8	39.3	36.7	2.6				
13	042405 LA MATA (D.M.)	100	52.9	4.8	48	47.1	44.9	2.2				
14	042801 MONSEÑOR NOUEL (BONAO)	100	33	2.7	30.3	67	56.5	10.5				
15	042802 MAIMON	100	51.2	7.2	43.9	48.8	43.3	5.5				
16	042803 PIEDRA BLANCA	100	51.2	7.6	43.6	48.8	43.6	5.2				
17	042804 VILLA DE SONADOR (D.M.)	100	37.9	4.4	33.5	62.1	55.8	6.3				
18	042805 SABANA DEL PUERTO (D.M.)	100	44.3	4.5	39.8	55.7	53.6	2.1				
19	042806 JUAN ADRIAN (D.M.)	100	75.6	24.6	51	24.4	23.4	1				
20												
21												
22												
23												
24												
25												
26												
27												
28												
29												
30												
31												

NÓTESE QUE LA PRIMERA COLUMNA CONTIENE DOS CAMPOS: CÓDIGO DEL MUNICIPIO Y NOMBRE DEL MUNICIPIO. SE PROCEDERÁ A SEPARARLOS

p_mujeres_total_niveles_pobreza.xls - OpenOffice.org Calc

Archivo Editar Ver Insertar Formato Herramientas Datos Ventana Ayuda

Buscar

Arial 10 N C S

B1:C1048576 Pobres

	A	B	C	D	E	F	G	H	I	J	K	L
	Municipios	Total de hembras	Pobres	Pobre I	Pobre II	Total No Pobres	No pobre I	No pobre II				
1	041301 CONCEPCION DE LA VEGA	100	38.7	3	35.7	61.3	52.5	8.8				
2	041302 CONSTANZA	100	51.6	8.4	43.2	48.4	44.2	4.2				
3	041303 JARABACOA	100	50.2	10.1	40.1	49.8	44.9	4.9				
4	041304 JIMA ABAJO	100	49.1	4	45.1	50.9	46.9	4				
5	041305 TIREO (D.M.)	100	53.5	9.1	44.4	46.5	44.6	1.9				
6	041306 RIO VERDE ARRIBA (D.M.)	100	41.6	1.9	39.8	58.4	55.2	3.1				
7	041307 RINCON (D.M.)	100	52.6	6.1	46.4	47.4	44.9	2.5				
8	042401 COTUI	100	50.8	10.6	40.2	49.2	40.3	8.9				
9	042402 CEVICOS	100	71.1	21.6	49.5	28.9	24.3	4.7				
10	042403 FANTINO	100	45.2	3.5	41.8	54.8	46.2	8.6				
11	042404 LA CUEVA (D.M.)	100	60.7	15.9	44.8	39.3	36.7	2.6				
12	042405 LA MATA (D.M.)	100	52.9	4.8	48	47.1	44.9	2.2				
13	042801 MONSEÑOR NOUEL (BONAO)	100	33	2.7	30.3	67	56.5	10.5				
14	042802 MAIMON	100	51.2	7.2	43.9	48.8	43.3	5.5				
15	042803 PIEDRA BLANCA	100	51.2	7.6	43.6	48.8	43.6	5.2				
16	042804 VILLA DE SONADOR (D.M.)	100	37.9	4.4	33.5	62.1	55.8	6.3				
17	042805 SABANA DEL PUERTO (D.M.)	100	44.3	4.5	39.8	55.7	53.6	2.1				
18	042806 JUAN ADRIAN (D.M.)	100	75.6	24.6	51	24.4	23.4	1				
19												
20												
21												
22												
23												
24												
25												
26												
27												
28												
29												
30												
31												
32												
33												
34												
35												
36												
37												
38												
39												

Hoja1

Hoja 1 / 1 PageStyle_Hoja1 STD * Suma=2711.2 100%

ES 06:42 p.m. 19/12/2012

B1:C1048576

Columnas

		C	D	E	F	G	H	I	J	K	L
		Pobres	Pobre I	Pobre II	Total No Pobres	No pobre I	No pobre II				
1	Municipios										
2	041301 CONCEP	100	38.7	3	35.7	61.3	52.5	8.8			
3	041302 CONSTA	100	51.6	8.4	43.2	48.4	44.2	4.2			
4	041303 JARABA	100	50.2	10.1	40.1	49.8	44.9	4.9			
5	041304 JIMA AB	100	49.1	4	45.1	50.9	46.9	4			
6	041305 TIREO (D	100	53.5	9.1	44.4	46.5	44.6	1.9			
7	041306 RIO VER	100	41.6	1.9	39.8	58.4	55.2	3.1			
8	041307 RINCON	100	52.6	6.1	46.4	47.4	44.9	2.5			
9	042401 COTUI	100	50.8	10.6	40.2	49.2	40.3	8.9			
10	042402 CEVICOS	100	71.1	21.6	49.5	28.9	24.3	4.7			
11	042403 FANTINO	100	45.2	3.5	41.8	54.8	46.2	8.6			
12	042404 LA CUEV	100	60.7	15.9	44.8	39.3	36.7	2.6			
13	042405 LA MATA	100	52.9	4.8	48	47.1	44.9	2.2			
14	042801 MONSEN	100	33	2.7	30.3	67	56.5	10.5			
15	042802 MAIMON	100	51.2	7.2	43.9	48.8	43.3	5.5			
16	042803 PIEDRA	100	51.2	7.6	43.6	48.8	43.6	5.2			
17	042804 VILLA DE	100	37.9	4.4	33.5	62.1	55.8	6.3			
18	042805 SABANA	100	44.3	4.5	39.8	55.7	53.6	2.1			
19	042806 JUAN ADRIAN (D.M.)	100	75.6	24.6	51	24.4	23.4	1			
20											
21											
22											
23											
24											
25											
26											
27											
28											
29											
30											
31											
32											
33											
34											
35											
36											
37											
38											
39											

Hoja1

Hoja 1 / 1

PageStyle_Hoja1

STD *

Suma=2711.2

100%



B1:C1048576

	A	B	C	D	E	F	G	H	I	J	K	L
1	Municipios			Total de hembras	Pobres	Pobre I	Pobre II	Total No Pobres	No pobre I	No pobre II		
2	041301 CONCEPCION DE LA VEGA			100	38.7	3	35.7	61.3	52.5	8.8		
3	041302 CONSTANZA			100	51.6	8.4	43.2	48.4	44.2	4.2		
4	041303 JARABACOA			100	50.2	10.1	40.1	49.8	44.9	4.9		
5	041304 JIMA ABAJO			100	49.1	4	45.1	50.9	46.9	4		
6	041305 TIREO (D.M.)			100	53.5	9.1	44.4	46.5	44.6	1.9		
7	041306 RIO VERDE ARRIBA (D.M.)			100	41.6	1.9	39.8	58.4	55.2	3.1		
8	041307 RINCON (D.M.)			100	52.6	6.1	46.4	47.4	44.9	2.5		
9	042401 COTUI			100	50.8	10.6	40.2	49.2	40.3	8.9		
10	042402 CEVICOS			100	71.1	21.6	49.5	28.9	24.3	4.7		
11	042403 FANTINO			100	45.2	3.5	41.8	54.8	46.2	8.6		
12	042404 LA CUEVA (D.M.)			100	60.7	15.9	44.8	39.3	36.7	2.6		
13	042405 LA MATA (D.M.)			100	52.9	4.8	48	47.1	44.9	2.2		
14	042801 MONSEÑOR NOUEL (BONA)			100	33	2.7	30.3	67	56.5	10.5		
15	042802 MAIMON			100	51.2	7.2	43.9	48.8	43.3	5.5		
16	042803 PIEDRA BLANCA			100	51.2	7.6	43.6	48.8	43.6	5.2		
17	042804 VILLA DE SONADOR (D.M.)			100	37.9	4.4	33.5	62.1	55.8	6.3		
18	042805 SABANA DEL PUERTO (D.M.)			100	44.3	4.5	39.8	55.7	53.6	2.1		
19	042806 JUAN ADRIAN (D.M.)			100	75.6	24.6	51	24.4	23.4	1		
20												
21												
22												
23												
24												
25												
26												
27												
28												
29												
30												
31												
32												
33												
34												
35												
36												
37												
38												
39												

A1:A1048576 Municipios

	A	B	C	D	E	F	G	H	I	J	K	L
	Municipios			Total de hembras	Pobres	Pobre I	Pobre II	Total No Pobres	No pobre I	No pobre II		
1	Q41301 CONCEPCION DE LA VEGA			100	38.7	3	35.7	61.3	52.5	8.8		
2	Q41302 CONSTANZA			100	51.6	8.4	43.2	48.4	44.2	4.2		
3	Q41303 JARABACOA			100	50.2	10.1	40.1	49.8	44.9	4.9		
4	Q41304 JIMA ABAJO			100	49.1	4	45.1	50.9	46.9	4		
5	Q41305 TIREO (D.M.)			100	53.5	9.1	44.4	46.5	44.6	1.9		
6	Q41306 RIO VERDE ARRIBA (D.M.)			100	41.6	1.9	39.8	58.4	55.2	3.1		
7	Q41307 RINCON (D.M.)			100	52.6	6.1	46.4	47.4	44.9	2.5		
8	Q42401 COTUI			100	50.8	10.6	40.2	49.2	40.3	8.9		
9	Q42402 CEVICOS			100	71.1	21.6	49.5	28.9	24.3	4.7		
10	Q42403 FANTINO			100	45.2	3.5	41.8	54.8	46.2	8.6		
11	Q42404 LA CUEVA (D.M.)			100	60.7	15.9	44.8	39.3	36.7	2.6		
12	Q42405 LA MATA (D.M.)			100	52.9	4.8	48	47.1	44.9	2.2		
13	Q42801 MONSEÑOR NOUEL (BONAO)			100	33	2.7	30.3	67	56.5	10.5		
14	Q42802 MAIMON			100	51.2	7.2	43.9	48.8	43.3	5.5		
15	Q42803 PIEDRA BLANCA			100	51.2	7.6	43.6	48.8	43.6	5.2		
16	Q42804 VILLA DE SONADOR (D.M.)			100	37.9	4.4	33.5	62.1	55.8	6.3		
17	Q42805 SABANA DEL PUERTO (D.M.)			100	44.3	4.5	39.8	55.7	53.6	2.1		
18	Q42806 JUAN ADRIAN (D.M.)			100	75.6	24.6	51	24.4	23.4	1		
19												
20												
21												
22												
23												
24												
25												
26												
27												
28												
29												
30												
31												
32												
33												
34												
35												
36												
37												
38												
39												

Definir área...

Seleccionar área...

Ordenar...

Filtro

Subtotales...

Validez...

Texto a Columnas...

Agrupar y Esquema

Tabla dinámica

Actualizar área

	A	B	E	F	G	H	I	J	K	L
1	Municipios		Pobres	Pobre I	Pobre II	Total No Pobres	No pobre I	No pobre II		
2	041301 CONCEPCION DE LA VEGA		100	38.7	3	35.7	61.3	52.5		8.8
3	041302 CONSTANZA		100	51.6	8.4	43.2	48.4	44.2		4.2
4	041303 JARABACOA		100	50.2	10.1	40.1	49.8	44.9		4.9
5	041304 JIMA ABAJO		100	49.1	4	45.1	50.9	46.9		4
6	041305 TIREO (D.M.)		100	53.5	9.1	44.4	46.5	44.6		1.9
7	041306 RIO VERDE ARRIBA (D.M.)		100	41.6	1.9	39.8	58.4	55.2		3.1
8	041307 RINCON (D.M.)		100	52.6	6.1	46.4	47.4	44.9		2.5
9	042401 COTUI		100	50.8	10.6	40.2	49.2	40.3		8.9
10	042402 CEVICOS		100	71.1	21.6	49.5	28.9	24.3		4.7
11	042403 FANTINO		100	45.2	3.5	41.8	54.8	46.2		8.6
12	042404 LA CUEVA (D.M.)		100	60.7	15.9	44.8	39.3	36.7		2.6
13	042405 LA MATA (D.M.)		100	52.9	4.8	48	47.1	44.9		2.2
14	042801 MONSEÑOR NOUEL (BONAO)		100	33	2.7	30.3	67	56.5		10.5
15	042802 MAIMON		100	51.2	7.2	43.9	48.8	43.3		5.5
16	042803 PIEDRA BLANCA		100	51.2	7.6	43.6	48.8	43.6		5.2
17	042804 VILLA DE SONADOR (D.M.)		100	37.9	4.4	33.5	62.1	55.8		6.3
18	042805 SABANA DEL PUERTO (D.M.)		100	44.3	4.5	39.8	55.7	53.6		2.1
19	042806 JUAN ADRIAN (D.M.)		100	75.6	24.6	51	24.4	23.4		1
20										
21										
22										
23										
24										
25										
26										
27										
28										
29										
30										
31										
32										
33										
34										
35										
36										
37										
38										
39										

Texto a columnas

Importar

Importar

Unicode

Idioma

Predeterminado - Español (Rep. Dominicana)

Desde la fila

1

Aceptar

Cancelar

Ayuda

Opciones de separador

☐ Ancho fijo

☒ Separado por

☒ Tabulador

☐ Coma

☐ Otros

☐ Punto y coma

☐ Espacio

☐ Fusionar los delimitadores

Delimitador de texto

"

Otras opciones

☐ Campo entrecomillado como texto

☒ Detectar números especiales

Campos

Tipo de columna

Predeterminado

1	Municipios
2	041301 CONCEPCION DE LA VEGA
3	041302 CONSTANZA
4	041303 JARABACOA
5	041304 JIMA ABAJO
6	041305 TIRESO (D.M.)
7	041306 RIO VERDE ARRIBA (D.M.)
8	041307 RINCON (D.M.)
9	042401 COTUI

Texto a columnas

Importar

Importar

Unicode

Idioma

Predeterminado - Español (Rep. Dominicana)

Desde la fila

1

Aceptar

Cancelar

Ayuda

Opciones de separador

☒ Ancho fijo

☐ Separado por

☒ Tabulador

☐ Coma

☐ Otros

☐ Punto y coma

☐ Espacio

☐ Fusionar los delimitadores

Delimitador de texto

"

Otras opciones

☐ Campo entrecorinado como texto

☒ Detectar números especiales

Campos

Tipo de columna

0	10	20	30	40	50	60
Predete	Predeterminado					
1	Municipios					
2	041301 CONCEPCION DE LA VEGA					
3	041302 CONSTANZA					
4	041303 JARABACOA					
5	041304 JIMA ABAJO					
6	041305 TIREO (D.M.)					
7	041306 RIO VERDE ARRIBA (D.M.)					

Texto a columnas

Importar

Importar

Unicode

Idioma

Predeterminado - Español (Rep. Dominicana)

Desde la fila

1

Aceptar

Cancelar

Ayuda

Opciones de separador

☒ Ancho fijo

☐ Separado por

☒ Tabulador

☐ Coma

☐ Otros

☐ Punto y coma

☐ Espacio

☐ Fusionar los delimitadores

Delimitador de texto

"

Otras opciones

☐ Campo entrecomillado como texto

☒ Detectar números especiales

Campos

Tipo de columna

Texto

	0	10	20	30	40	50	60
	Texto	Predeterminado					
1	Municipios						
2	041301	CONCEPCION DE LA VEGA					
3	041302	CONSTANZA					
4	041303	JARABACOA					
5	041304	JIMA ABAJO					
6	041305	PIREO (D.M.)					
7	041306	RIO VERDE ARRIBA (D.M.)					

Texto a columnas

Importar

Importar

Unicode

Idioma

Predeterminado - Español (Rep. Dominicana)

Desde la fila

1

Aceptar

Cancelar

Ayuda

Opciones de separador

☒ Ancho fijo

☐ Separado por

☒ Tabulador

☐ Coma

☐ Otros

☐ Punto y coma

☐ Espacio

☐ Fusionar los delimitadores

Delimitador de texto

"

Otras opciones

☐ Campo entrecomillado como texto

☒ Detectar números especiales

Campos

Tipo de columna

Texto

	0	10	20	30	40	50	60
	Texto	Texto					
1	Municipios						
2	041301	CONCEPCION DE LA VEGA					
3	041302	CONSTANZA					
4	041303	BARABACOA					
5	041304	UIMA ABAJO					
6	041305	TIRO (D.M.)					
7	041306	RIO VERDE ARRIBA (D.M.)					

p_mujeres_total_niveles_pobreza.xls - OpenOffice.org Calc

Archivo Editar Ver Insertar Formato Herramientas Datos Ventana Ayuda

A1:A1048576 Munici

	A	B	C	D	E	F	G	H	I	J	K	L
1	Munici	p	ios	Total de hembras	Pobres	Pobre I	Pobre II	Total No Pobres	No pobre I	No pobre II		
2	Q41301		CONCE	100	38.7	3	35.7	61.3	52.5	8.8		
3	Q41302		CONST	100	51.6	8.4	43.2	48.4	44.2	4.2		
4	Q41303		JARABA	100	50.2	10.1	40.1	49.8	44.9	4.9		
5	Q41304		JIMA A	100	49.1	4	45.1	50.9	46.9	4		
6	Q41305		TIREO	100	53.5	9.1	44.4	46.5	44.6	1.9		
7	Q41306		RIO VE	100	41.6	1.9	39.8	58.4	55.2	3.1		
8	Q41307		RINCON	100	52.6	6.1	46.4	47.4	44.9	2.5		
9	Q42401		COTUI	100	50.8	10.6	40.2	49.2	40.3	8.9		
10	Q42402		CEVICO	100	71.1	21.6	49.5	28.9	24.3	4.7		
11	Q42403		FANTIN	100	45.2	3.5	41.8	54.8	46.2	8.6		
12	Q42404		LA CUE	100	60.7	15.9	44.8	39.3	36.7	2.6		
13	Q42405		LA MAT	100	52.9	4.8	48	47.1	44.9	2.2		
14	Q42801		MONSE	100	33	2.7	30.3	67	56.5	10.5		
15	Q42802		MAIMON	100	51.2	7.2	43.9	48.8	43.3	5.5		
16	Q42803		PIEDRA	100	51.2	7.6	43.6	48.8	43.6	5.2		
17	Q42804		VILLA D	100	37.9	4.4	33.5	62.1	55.8	6.3		
18	Q42805		SABAN	100	44.3	4.5	39.8	55.7	53.6	2.1		
19	Q42806		JUAN A	100	75.6	24.6	51	24.4	23.4	1		
20												
21												
22												
23												
24												
25												
26												
27												
28												
29												
30												
31												
32												
33												
34												
35												
36												
37												
38												
39												

Hoja1

Hoja 1 / 1 PageStyle_Hoja1 STD * Suma=0 06:50 p.m. 19/12/2012

p_mujeres_total_niveles_pobreza.xls - OpenOffice.org Calc

Archivo Editar Ver Insertar Formato Herramientas Datos Ventana Ayuda

Buscar

B1:B1048576

	A	B	C	D	E	F	G	H	I	J	K	L
				Total de hembras	Pobres	Pobre I	Pobre II	Total No Pobres	No pobre I	No pobre II		
1	Munici											
2	041301		CONCE	100	38.7	3	35.7	61.3	52.5	8.8		
3	041302		CONST	100	51.6	8.4	43.2	48.4	44.2	4.2		
4	041303		ARABA	100	50.2	10.1	40.1	49.8	44.9	4.9		
5	041304		IMA A	100	49.1	4	45.1	50.9	46.9	4		
6	041305		IREO	100	53.5	9.1	44.4	46.5	44.6	1.9		
7	041306		IO VE	100	41.6	1.9	39.8	58.4	55.2	3.1		
8	041307		INCON	100	52.6	6.1	46.4	47.4	44.9	2.5		
9	042401		QTUI	100	50.8	10.6	40.2	49.2	40.3	8.9		
10	042402		EVICO	100	71.1	21.6	49.5	28.9	24.3	4.7		
11	042403		ANTIN	100	45.2	3.5	41.8	54.8	46.2	8.6		
12	042404		A CUE	100	60.7	15.9	44.8	39.3	36.7	2.6		
13	042405		A MAT	100	52.9	4.8	48	47.1	44.9	2.2		
14	042801		ONSE	100	33	2.7	30.3	67	56.5	10.5		
15	042802		AIMON	100	51.2	7.2	43.9	48.8	43.3	5.5		
16	042803		IEDRA	100	51.2	7.6	43.6	48.8	43.6	5.2		
17	042804		ILLA D	100	37.9	4.4	33.5	62.1	55.8	6.3		
18	042805		ABAN	100	44.3	4.5	39.8	55.7	53.6	2.1		
19	042806		UAN A	100	75.6	24.6	51	24.4	23.4	1		
20												
21												
22												
23												
24												
25												
26												
27												
28												
29												
30												
31												
32												
33												
34												
35												
36												
37												
38												
39												

Hoja1

Hoja 1 / 1 PageStyle_Hoja1 STD * Suma=0 100%

06:51 p.m. 19/12/2012

B1:B1048576

p

	A		E	F	G	H	I	J	K	L
1	Munici		ras	Pobres	Pobre I	Pobre II	Total No Pobres	No pobre I	No pobre II	
2	041301		100	38.7	3	35.7	61.3	52.5	8.8	
3	041302		100	51.6	8.4	43.2	48.4	44.2	4.2	
4	041303		100	50.2	10.1	40.1	49.8	44.9	4.9	
5	041304		100	49.1	4	45.1	50.9	46.9	4	
6	041305		100	53.5	9.1	44.4	46.5	44.6	1.9	
7	041306		100	41.6	1.9	39.8	58.4	55.2	3.1	
8	041307		100	52.6	6.1	46.4	47.4	44.9	2.5	
9	042401		100	50.8	10.6	40.2	49.2	40.3	8.9	
10	042402		100	71.1	21.6	49.5	28.9	24.3	4.7	
11	042403		100	45.2	3.5	41.8	54.8	46.2	8.6	
12	042404		100	60.7	15.9	44.8	39.3	36.7	2.6	
13	042405		100	52.9	4.8	48	47.1	44.9	2.2	
14	042801		100	33	2.7	30.3	67	56.5	10.5	
15	042802		100	51.2	7.2	43.9	48.8	43.3	5.5	
16	042803		100	51.2	7.6	43.6	48.8	43.6	5.2	
17	042804		100	37.9	4.4	33.5	62.1	55.8	6.3	
18	042805		100	44.3	4.5	39.8	55.7	53.6	2.1	
19	042806		100	75.6	24.6	51	24.4	23.4	1	
20										
21										
22										
23										
24										
25										
26										
27										
28										
29										
30										
31										
32										
33										
34										
35										
36										
37										
38										
39										

Hoja1

Hoja 1 / 1

PageStyle_Hoja1

STD *

Suma=0

100%



B1												
	A	B	C	D	E	F	G	H	I	J	K	L
1	Munici	ios	total de hembras	Pobres	Pobre I	Pobre II	Total No Pobres	No pobre I	No pobre II			
2	041301	CONCE	100	38.7	3	35.7	61.3	52.5	8.8			
3	041302	CONST	100	51.6	8.4	43.2	48.4	44.2	4.2			
4	041303	JARABA	100	50.2	10.1	40.1	49.8	44.9	4.9			
5	041304	JIMA A	100	49.1	4	45.1	50.9	46.9	4			
6	041305	TIREO	100	53.5	9.1	44.4	46.5	44.6	1.9			
7	041306	RIO VE	100	41.6	1.9	39.8	58.4	55.2	3.1			
8	041307	RINCON	100	52.6	6.1	46.4	47.4	44.9	2.5			
9	042401	COTUI	100	50.8	10.6	40.2	49.2	40.3	8.9			
10	042402	CEVICO	100	71.1	21.6	49.5	28.9	24.3	4.7			
11	042403	FANTIN	100	45.2	3.5	41.8	54.8	46.2	8.6			
12	042404	LA CUE	100	60.7	15.9	44.8	39.3	36.7	2.6			
13	042405	LA MAT	100	52.9	4.8	48	47.1	44.9	2.2			
14	042801	MONSE	100	33	2.7	30.3	67	56.5	10.5			
15	042802	MAIMON	100	51.2	7.2	43.9	48.8	43.3	5.5			
16	042803	PIEDRA	100	51.2	7.6	43.6	48.8	43.6	5.2			
17	042804	VILLA D	100	37.9	4.4	33.5	62.1	55.8	6.3			
18	042805	SABAN	100	44.3	4.5	39.8	55.7	53.6	2.1			
19	042806	JUAN A	100	75.6	24.6	51	24.4	23.4	1			
20												
21												
22												
23												
24												
25												
26												
27												
28												
29												
30												
31												
32												
33												
34												
35												
36												
37												
38												
39												

B1:B1048576

ios

	A	B	C	D	E	F	G	H	I	J
1	Munici	os	Total de hembras	Pobres	Pobre I	Pobre II	Total No Pobres	No pobre I	No pobre II	
2	041301	CONCEPCION DE LA VEGA	100	38.7	3	35.7	61.3	52.5	8.8	
3	041302	CONSTANZA	100	51.6	8.4	43.2	48.4	44.2	4.2	
4	041303	JARABACOA	100	50.2	10.1	40.1	49.8	44.9	4.9	
5	041304	UIMA ABAJO	100	49.1	4	45.1	50.9	46.9	4	
6	041305	TIRO (D.M.)	100	53.5	9.1	44.4	46.5	44.6	1.9	
7	041306	RIO VERDE ARRIBA (D.M.)	100	41.6	1.9	39.8	58.4	55.2	3.1	
8	041307	RINCON (D.M.)	100	52.6	6.1	46.4	47.4	44.9	2.5	
9	042401	COTUI	100	50.8	10.6	40.2	49.2	40.3	8.9	
10	042402	DEVICOS	100	71.1	21.6	49.5	28.9	24.3	4.7	
11	042403	FANTINO	100	45.2	3.5	41.8	54.8	46.2	8.6	
12	042404	LA CUEVA (D.M.)	100	60.7	15.9	44.8	39.3	36.7	2.6	
13	042405	LA MATA (D.M.)	100	52.9	4.8	48	47.1	44.9	2.2	
14	042801	MONSEÑOR NOUEL (BONAO)	100	33	2.7	30.3	67	56.5	10.5	
15	042802	MAIMON	100	51.2	7.2	43.9	48.8	43.3	5.5	
16	042803	PIEDRA BLANCA	100	51.2	7.6	43.6	48.8	43.6	5.2	
17	042804	VILLA DE SONADOR (D.M.)	100	37.9	4.4	33.5	62.1	55.8	6.3	
18	042805	SABANA DEL PUERTO (D.M.)	100	44.3	4.5	39.8	55.7	53.6	2.1	
19	042806	JUAN ADRIAN (D.M.)	100	75.6	24.6	51	24.4	23.4	1	
20										
21										
22										
23										
24										
25										
26										
27										
28										
29										
30										
31										
32										
33										
34										
35										
36										
37										
38										
39										

Hoja1

Hoja 1 / 1

PageStyle_Hoja1

STD *

Suma=0

100%



ES

 06:53 p.m.
19/12/2012

B1:B1048576

ios

	A	C	D	E	F	G	H	I	J
1	Munici	os	Total de hembras	Pobres	Pobre I	Pobre II	Total No Pobres	No pobre I	No pobre II
2	041301	CONVERSION DE LA VEC	100	38.7	3	35.7	61.3	52.5	8.8
3	041302	CONSTANZA	100	51.6	8.4	43.2	48.4	44.2	4.2
4	041303	JARABACOA	100	50.2	10.1	40.1	49.8	44.9	4.9
5	041304	JIMA ABAJO	100	49.1	4	45.1	50.9	46.9	4
6	041305	TIREO (D.M.)	100	53.5	9.1	44.4	46.5	44.6	1.9
7	041306	RIO VERDE ARRIBA (D.M.)	100	41.6	1.9	39.8	58.4	55.2	3.1
8	041307	RINCON (D.M.)	100	52.6	6.1	46.4	47.4	44.9	2.5
9	042401	COTUI	100	50.8	10.6	40.2	49.2	40.3	8.9
10	042402	CEVICOS	100	71.1	21.6	49.5	28.9	24.3	4.7
11	042403	FANTINO	100	45.2	3.5	41.8	54.8	46.2	8.6
12	042404	LA CUEVA (D.M.)	100	60.7	15.9	44.8	39.3	36.7	2.6
13	042405	LA MATA (D.M.)	100	52.9	4.8	48	47.1	44.9	2.2
14	042801	MONSEÑOR NOUEL (BONAO)	100	33	2.7	30.3	67	56.5	10.5
15	042802	MAIMON	100	51.2	7.2	43.9	48.8	43.3	5.5
16	042803	PIEDRA BLANCA	100	51.2	7.6	43.6	48.8	43.6	5.2
17	042804	VILLA DE SONADOR (D.M.)	100	37.9	4.4	33.5	62.1	55.8	6.3
18	042805	SABANA DEL PUERTO (D.M.)	100	44.3	4.5	39.8	55.7	53.6	2.1
19	042806	JUAN ADRIAN (D.M.)	100	75.6	24.6	51	24.4	23.4	1
20									
21									
22									
23									
24									
25									
26									
27									
28									
29									
30									
31									
32									
33									
34									
35									
36									
37									
38									
39									

Hoja1

Hoja 1 / 1

PageStyle_Hoja1

STD *

Suma=0

100%



ES

06:53 p.m.
19/12/2012

B1 nom_munic

	A	C	D	E	F	G	H	I	J
1	Munici	nom_munic	Total de hembras	Pobres	Pobre I	Pobre II	Total No Pobres	No pobre I	No pobre II
2	041301	CONCEPCION DE LA VEGA	100	38.7	3	35.7	61.3	52.5	8.8
3	041302	CONSTANZA	100	51.6	8.4	43.2	48.4	44.2	4.2
4	041303	JARABACOA	100	50.2	10.1	40.1	49.8	44.9	4.9
5	041304	JIMA ABAJO	100	49.1	4	45.1	50.9	46.9	4
6	041305	TIREO (D.M.)	100	53.5	9.1	44.4	46.5	44.6	1.9
7	041306	RIO VERDE ARRIBA (D.M.)	100	41.6	1.9	39.8	58.4	55.2	3.1
8	041307	RINCON (D.M.)	100	52.6	6.1	46.4	47.4	44.9	2.5
9	042401	COTUI	100	50.8	10.6	40.2	49.2	40.3	8.9
10	042402	CEVICOS	100	71.1	21.6	49.5	28.9	24.3	4.7
11	042403	FANTINO	100	45.2	3.5	41.8	54.8	46.2	8.6
12	042404	LA CUEVA (D.M.)	100	60.7	15.9	44.8	39.3	36.7	2.6
13	042405	LA MATA (D.M.)	100	52.9	4.8	48	47.1	44.9	2.2
14	042801	MONSEÑOR NOUEL (BONAO)	100	33	2.7	30.3	67	56.5	10.5
15	042802	MAIMON	100	51.2	7.2	43.9	48.8	43.3	5.5
16	042803	PIEDRA BLANCA	100	51.2	7.6	43.6	48.8	43.6	5.2
17	042804	VILLA DE SONADOR (D.M.)	100	37.9	4.4	33.5	62.1	55.8	6.3
18	042805	SABANA DEL PUERTO (D.M.)	100	44.3	4.5	39.8	55.7	53.6	2.1
19	042806	JUAN ADRIAN (D.M.)	100	75.6	24.6	51	24.4	23.4	1
20									
21									
22									
23									
24									
25									
26									
27									
28									
29									
30									
31									
32									
33									
34									
35									
36									
37									
38									
39									

B1 nom_munic

	B	C	D	E	F	G	H	I	J
	nom_munic	Total de hembras	Pobres	Pobre I	Pobre II	Total No Pobres	No pobre I	No pobre II	
1	Munici								
2	041301	CONCEPCION DE LA VEGA	100	38.7	3	35.7	61.3	52.5	8.8
3	041302	CONSTANZA	100	51.6	8.4	43.2	48.4	44.2	4.2
4	041303	JARABACOA	100	50.2	10.1	40.1	49.8	44.9	4.9
5	041304	JIMA ABAJO	100	49.1	4	45.1	50.9	46.9	4
6	041305	TIREO (D.M.)	100	53.5	9.1	44.4	46.5	44.6	1.9
7	041306	RIO VERDE ARRIBA (D.M.)	100	41.6	1.9	39.8	58.4	55.2	3.1
8	041307	RINCON (D.M.)	100	52.6	6.1	46.4	47.4	44.9	2.5
9	042401	COTUI	100	50.8	10.6	40.2	49.2	40.3	8.9
10	042402	CEVICOS	100	71.1	21.6	49.5	28.9	24.3	4.7
11	042403	FANTINO	100	45.2	3.5	41.8	54.8	46.2	8.6
12	042404	LA CUEVA (D.M.)	100	60.7	15.9	44.8	39.3	36.7	2.6
13	042405	LA MATA (D.M.)	100	52.9	4.8	48	47.1	44.9	2.2
14	042801	MONSEÑOR NOUEL (BONAO)	100	33	2.7	30.3	67	56.5	10.5
15	042802	MAIMON	100	51.2	7.2	43.9	48.8	43.3	5.5
16	042803	PIEDRA BLANCA	100	51.2	7.6	43.6	48.8	43.6	5.2
17	042804	VILLA DE SONADOR (D.M.)	100	37.9	4.4	33.5	62.1	55.8	6.3
18	042805	SABANA DEL PUERTO (D.M.)	100	44.3	4.5	39.8	55.7	53.6	2.1
19	042806	JUAN ADRIAN (D.M.)	100	75.6	24.6	51	24.4	23.4	1
20									
21									
22									
23									
24									
25									
26									
27									
28									
29									
30									
31									
32									
33									
34									
35									
36									
37									
38									
39									

p_mujeres_total_niveles_pobreza.xls - OpenOffice.org Calc

Archivo Editar Ver Insertar Formato Herramientas Datos Ventana Ayuda

Buscar

Arial 10

A1 cod_munic

	B	C	D	E	F	G	H	I	J
1	cod_munic	nom_munic	Total de hembras	Pobres	Pobre I	Pobre II	Total No Pobres	No pobre I	No pobre II
2	041301	CONCEPCION DE LA VEGA	100	38.7	3	35.7	61.3	52.5	8.8
3	041302	CONSTANZA	100	51.6	8.4	43.2	48.4	44.2	4.2
4	041303	JARABACOA	100	50.2	10.1	40.1	49.8	44.9	4.9
5	041304	JIMA ABAJO	100	49.1	4	45.1	50.9	46.9	4
6	041305	TIREO (D.M.)	100	53.5	9.1	44.4	46.5	44.6	1.9
7	041306	RIO VERDE ARRIBA (D.M.)	100	41.6	1.9	39.8	58.4	55.2	3.1
8	041307	RINCON (D.M.)	100	52.6	6.1	46.4	47.4	44.9	2.5
9	042401	COTUI	100	50.8	10.6	40.2	49.2	40.3	8.9
10	042402	CEVICOS	100	71.1	21.6	49.5	28.9	24.3	4.7
11	042403	FANTINO	100	45.2	3.5	41.8	54.8	46.2	8.6
12	042404	LA CUEVA (D.M.)	100	60.7	15.9	44.8	39.3	36.7	2.6
13	042405	LA MATA (D.M.)	100	52.9	4.8	48	47.1	44.9	2.2
14	042801	MONSEÑOR NOUEL (BONAO)	100	33	2.7	30.3	67	56.5	10.5
15	042802	MAIMON	100	51.2	7.2	43.9	48.8	43.3	5.5
16	042803	PIEDRA BLANCA	100	51.2	7.6	43.6	48.8	43.6	5.2
17	042804	VILLA DE SONADOR (D.M.)	100	37.9	4.4	33.5	62.1	55.8	6.3
18	042805	SABANA DEL PUERTO (D.M.)	100	44.3	4.5	39.8	55.7	53.6	2.1
19	042806	JUAN ADRIAN (D.M.)	100	75.6	24.6	51	24.4	23.4	1
20									
21									
22									
23									
24									
25									
26									
27									
28									
29									
30									
31									
32									
33									
34									
35									
36									
37									
38									
39									

Hoja1

Hoja 1 / 1 PageStyle_Hoja1 STD * Suma=0 100%

ES 06:57 p.m. 19/12/2012

p_mujeres_total_niveles_pobreza.xls - OpenOffice.org Calc

Archivo Editar Ver Insertar Formato Herramientas Datos Ventana Ayuda

Buscar

Arial 10

A1 cod_munic

	A	B	C	D	E	F	G	H	I	J
1	cod_munic	com_munic	Total de hembras	Pobres	Pobre I	Pobre II	Total No Pobres	No pobre I	No pobre II	
2	041301	CONCEPCION DE LA VEGA	100	38.7	3	35.7	61.3	52.5	8.8	
3	041302	CONSTANZA	100	51.6	8.4	43.2	48.4	44.2	4.2	
4	041303	JARABACOA	100	50.2	10.1	40.1	49.8	44.9	4.9	
5	041304	JIMA ABAJO	100	49.1	4	45.1	50.9	46.9	4	
6	041305	TIREO (D.M.)	100	53.5	9.1	44.4	46.5	44.6	1.9	
7	041306	RIO VERDE ARRIBA (D.M.)	100	41.6	1.9	39.8	58.4	55.2	3.1	
8	041307	RINCON (D.M.)	100	52.6	6.1	46.4	47.4	44.9	2.5	
9	042401	COTUI	100	50.8	10.6	40.2	49.2	40.3	8.9	
10	042402	CEVICOS	100	71.1	21.6	49.5	28.9	24.3	4.7	
11	042403	FANTINO	100	45.2	3.5	41.8	54.8	46.2	8.6	
12	042404	LA CUEVA (D.M.)	100	60.7	15.9	44.8	39.3	36.7	2.6	
13	042405	LA MATA (D.M.)	100	52.9	4.8	48	47.1	44.9	2.2	
14	042801	MONSEÑOR NOUEL (BONAO)	100	33	2.7	30.3	67	56.5	10.5	
15	042802	MAIMON	100	51.2	7.2	43.9	48.8	43.3	5.5	
16	042803	PIEDRA BLANCA	100	51.2	7.6	43.6	48.8	43.6	5.2	
17	042804	VILLA DE SONADOR (D.M.)	100	37.9	4.4	33.5	62.1	55.8	6.3	
18	042805	SABANA DEL PUERTO (D.M.)	100	44.3	4.5	39.8	55.7	53.6	2.1	
19	042806	JUAN ADRIAN (D.M.)	100	75.6	24.6	51	24.4	23.4	1	
20										
21										
22										
23										
24										
25										
26										
27										
28										
29										
30										
31										
32										
33										
34										
35										
36										
37										
38										
39										

Hoja1

Hoja 1 / 1 PageStyle_Hoja1 STD * Suma=0 100%

ES 06:57 p.m. 19/12/2012

A1 Σ = cod_munic

	A	B	C	D	E	F	G	H	I	J	K	L
1	cod_munic	nom_munic	Total de hembras	Pobres	Pobre I	Pobre II	Total No Pobres	No pobre I	No pobre II			
2	041301	CONCEPCION DE LA VEGA	100	38.7	3	35.7	61.3	52.5	8.8			
3	041302	CONSTANZA	100	51.6	8.4	43.2	48.4	44.2	4.2			
4	041303	JARABACOA	100	50.2	10.1	40.1	49.8	44.9	4.9			
5	041304	JIMA ABAJO	100	49.1	4	45.1	50.9	46.9	4			
6	041305	TIREO (D.M.)	100	53.5	9.1	44.4	46.5	44.6	1.9			
7	041306	RIO VERDE ARRIBA (D.M.)	100	41.6	1.9	39.8	58.4	55.2	3.1			
8	041307	RINCON (D.M.)	100	52.6	6.1	46.4	47.4	44.9	2.5			
9	042401	COTUI	100	50.8	10.6	40.2	49.2	40.3	8.9			
10	042402	CEVICOS	100	71.1	21.6	49.5	28.9	24.3	4.7			
11	042403	FANTINO	100	45.2	3.5	41.8	54.8	46.2	8.6			
12	042404	LA CUEVA (D.M.)	100	60.7	15.9	44.8	39.3	36.7	2.6			
13	042405	LA MATA (D.M.)	100	52.9	4.8	48	47.1	44.9	2.2			
14	042801	MONSEÑOR NOUEL (BONAO)	100	33	2.7	30.3	67	56.5	10.5			
15	042802	MAIMON	100	51.2	7.2	43.9	48.8	43.3	5.5			
16	042803	PIEDRA BLANCA	100	51.2	7.6	43.6	48.8	43.6	5.2			
17	042804	VILLA DE SONADOR (D.M.)	100	37.9	4.4	33.5	62.1	55.8	6.3			
18	042805	SABANA DEL PUERTO (D.M.)	100	44.3	4.5	39.8	55.7	53.6	2.1			
19	042806	JUAN ADRIAN (D.M.)	100	75.6	24.6	51	24.4	23.4	1			
20												
21												
22												
23												
24												
25												
26												
27												
28												
29												
30												
31												
32												
33												
34												
35												
36												
37												
38												
39												

Hoja1

Hoja 1 / 1

PageStyle_Hoja1

STD *

Suma=0

100%



- Nuevo
- Abrir... Ctrl+A
- Documentos recientes
- Asistentes
- Correr
- Guardar Ctrl+G**
- Guardar todo
- Recargar
- Versiónes...
- Exportar...
- Exportar en formato PDF...
- Enviar
- Propiedades...
- Firmas digitales...
- Plantilla
- Vista previa en navegador
- Vista preliminar
- Imprimir... Ctrl+P
- Configuración de la impresora...
- Terminar Ctrl+Q

	C	D	E	F	G	H	I	J	K	L
	Total de hembras	Pobres	Pobre I	Pobre II	Total No Pobres	No pobre I	No pobre II			
MEGA	100	38.7	3	35.7	61.3	52.5	8.8			
	100	51.6	8.4	43.2	48.4	44.2	4.2			
	100	50.2	10.1	40.1	49.8	44.9	4.9			
	100	49.1	4	45.1	50.9	46.9	4			
D.M.)	100	53.5	9.1	44.4	46.5	44.6	1.9			
	100	41.6	1.9	39.8	58.4	55.2	3.1			
	100	52.6	6.1	46.4	47.4	44.9	2.5			
	100	50.8	10.6	40.2	49.2	40.3	8.9			
	100	71.1	21.6	49.5	28.9	24.3	4.7			
	100	45.2	3.5	41.8	54.8	46.2	8.6			
	100	60.7	15.9	44.8	39.3	36.7	2.6			
	100	52.9	4.8	48	47.1	44.9	2.2			
BONAO)	100	33	2.7	30.3	67	56.5	10.5			
	100	51.2	7.2	43.9	48.8	43.3	5.5			
	100	51.2	7.6	43.6	48.8	43.6	5.2			
D.M.)	100	37.9	4.4	33.5	62.1	55.8	6.3			
D.M.)	100	44.3	4.5	39.8	55.7	53.6	2.1			
	100	75.6	24.6	51	24.4	23.4	1			



OpenOffice.org 3.4.1



Este documento puede contener formateo o contenido que no se puede guardar en el formato de archivo Microsoft Excel 97/2000/XP. ¿Desea guardar el documento en este formato de todos modos?

Utilice el último formato de archivo ODF y esté seguro de que todo el formato y el contenido se guarde correctamente.

Mantener el formato actual

Guardar en formato ODF

☒ Preguntar cuando no se guarde en formato ODF

A1 = cod_munic

	A	B	C	D	E	F	G	H	I	J	K	L
1	cod_munic	nom_munic	Total de hembras	Pobres	Pobre I	Pobre II	Total No Pobres	No pobre I	No pobre II			
2	041301	CONCEPCION DE LA VEGA	100	38.7	3	35.7	61.3	52.5	8.8			
3	041302	CONSTANZA	100	51.6	8.4	43.2	48.4	44.2	4.2			
4	041303	JARABACOA	100	50.2	10.1	40.1	49.8	44.9	4.9			
5	041304	JIMA ABAJO	100	49.1	4	45.1	50.9	46.9	4			
6	041305	TIREO (D.M.)	100	53.5	9.1	44.4	46.5	44.6	1.9			
7	041306	RIO VERDE ARRIBA (D.M.)	100	41.6	1.9	39.8	58.4	55.2	3.1			
8	041307	RINCON (D.M.)	100	52.6	6.1	46.4	47.4	44.9	2.5			
9	042401	COTUI	100	50.8	10.6	40.2	49.2	40.3	8.9			
10	042402	CEVICOS	100	71.1	21.6	49.5	28.9	24.3	4.7			
11	042403	FANTINO	100	45.2	3.5	41.8	54.8	46.2	8.6			
12	042404	LA CUEVA (D.M.)	100	60.7	15.9	44.8	39.3	36.7	2.6			
13	042405	LA MATA (D.M.)	100	52.9	4.8	48	47.1	44.9	2.2			
14	042801	MONSEÑOR NOUEL (BONAO)	100	33	2.7	30.3	67	56.5	10.5			
15	042802	MAIMON	100	51.2	7.2	43.9	48.8	43.3	5.5			
16	042803	PIEDRA BLANCA	100	51.2	7.6	43.6	48.8	43.6	5.2			
17	042804	VILLA DE SONADOR (D.M.)	100	37.9	4.4	33.5	62.1	55.8	6.3			
18	042805	SABANA DEL PUERTO (D.M.)	100	44.3	4.5	39.8	55.7	53.6	2.1			
19	042806	JUAN ADRIAN (D.M.)	100	75.6	24.6	51	24.4	23.4	1			
20												
21												
22												
23												
24												
25												
26												
27												
28												
29												
30												
31												
32												
33												
34												
35												
36												
37												
38												
39												

Hoja1


Hoja 1 / 1

PageStyle_Hoja1

STD

Suma=0

100%



ES

 07:01 p.m.
19/12/2012



OSGeo4W



MSYS



OSGeo4W



Quantum GIS Browser (1.8.0)



Quantum GIS Desktop (1.8.0)



GRASS GIS 6.4.2




OSGeo4W




Atrás

Buscar programas y archivos









Añadir capa vectorial



Tipo de origen



Archivo



Directorio



Base de datos



Protocolo

Codificación

System



Fuente


Conjunto de datos

Explorar

Open

Cancel

Help

 Abrir una capa vectorial admitida por OGR



« practicas ► 06_manejo_representacion_01 ►


Buscar 06_manejo_repr... 

Organizar ▼


Nueva carpeta





★ Favoritos


 Descargas


 Escritorio


 Sitios recientes


 clases_UASD


 PCI_Enriquillo_20:


 proyecto_FONDO


 Papelera de recic


 AECID Mis docum

 Bibliotecas

 Documentos

 Imágenes

 Música


 Vídeos

Biblioteca Documentos


06_manejo_representacion_01

Organizar por: Carpeta ▼

Nombre

 mapas

 p_mujeres_total_niveles_pobreza.csv

 p_mujeres_total_niveles_pobreza.xls

Nombre: p_mujeres_total_niveles_pobreza.xls

Todos los archivos (*) (*.*) ▼

Abrir ▼

Cancelar



Añadir capa vectorial



Tipo de origen



Archivo



Directorio



Base de datos



Protocolo

Codificación

System



Fuente

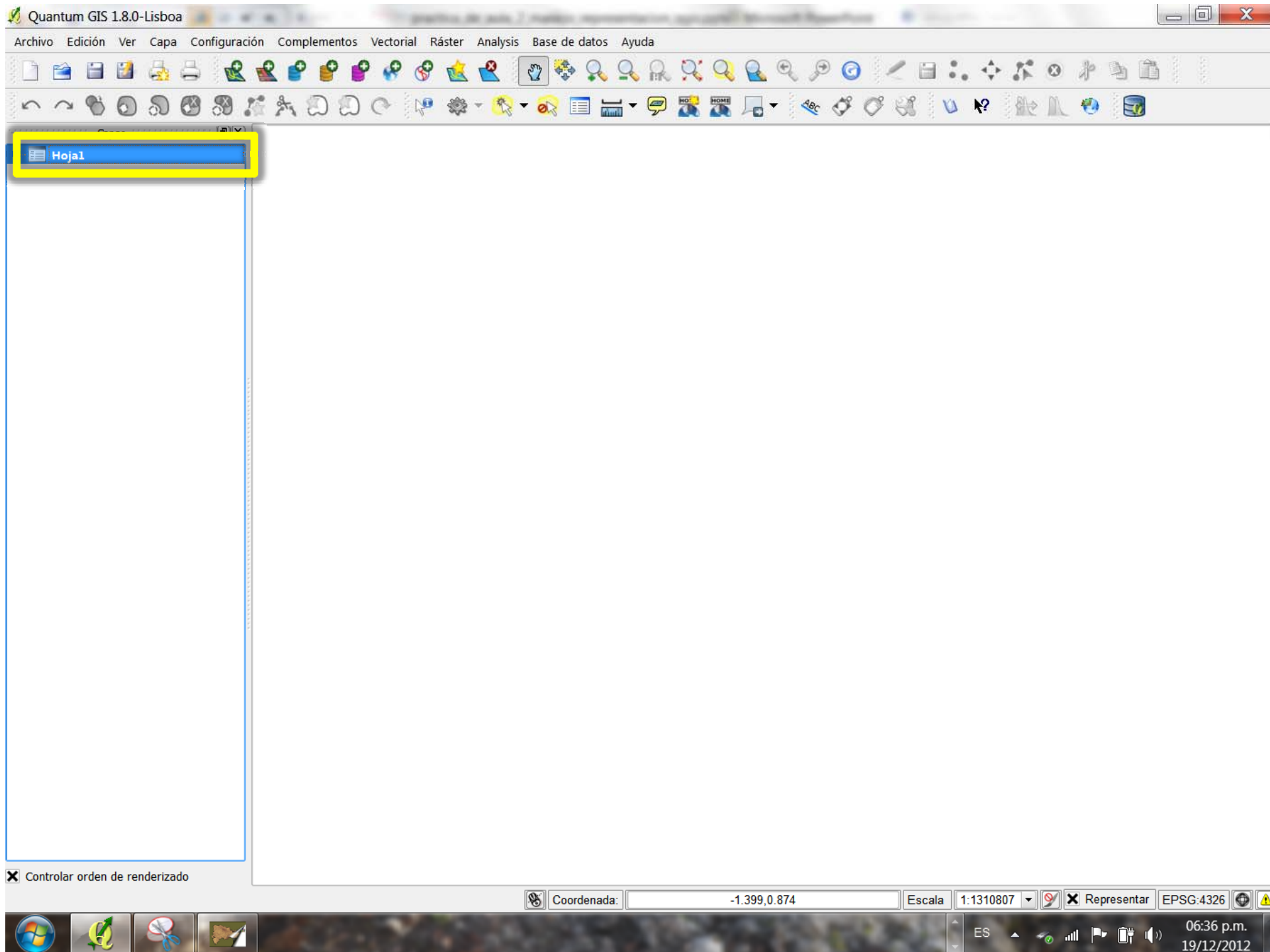
Conjunto de datos

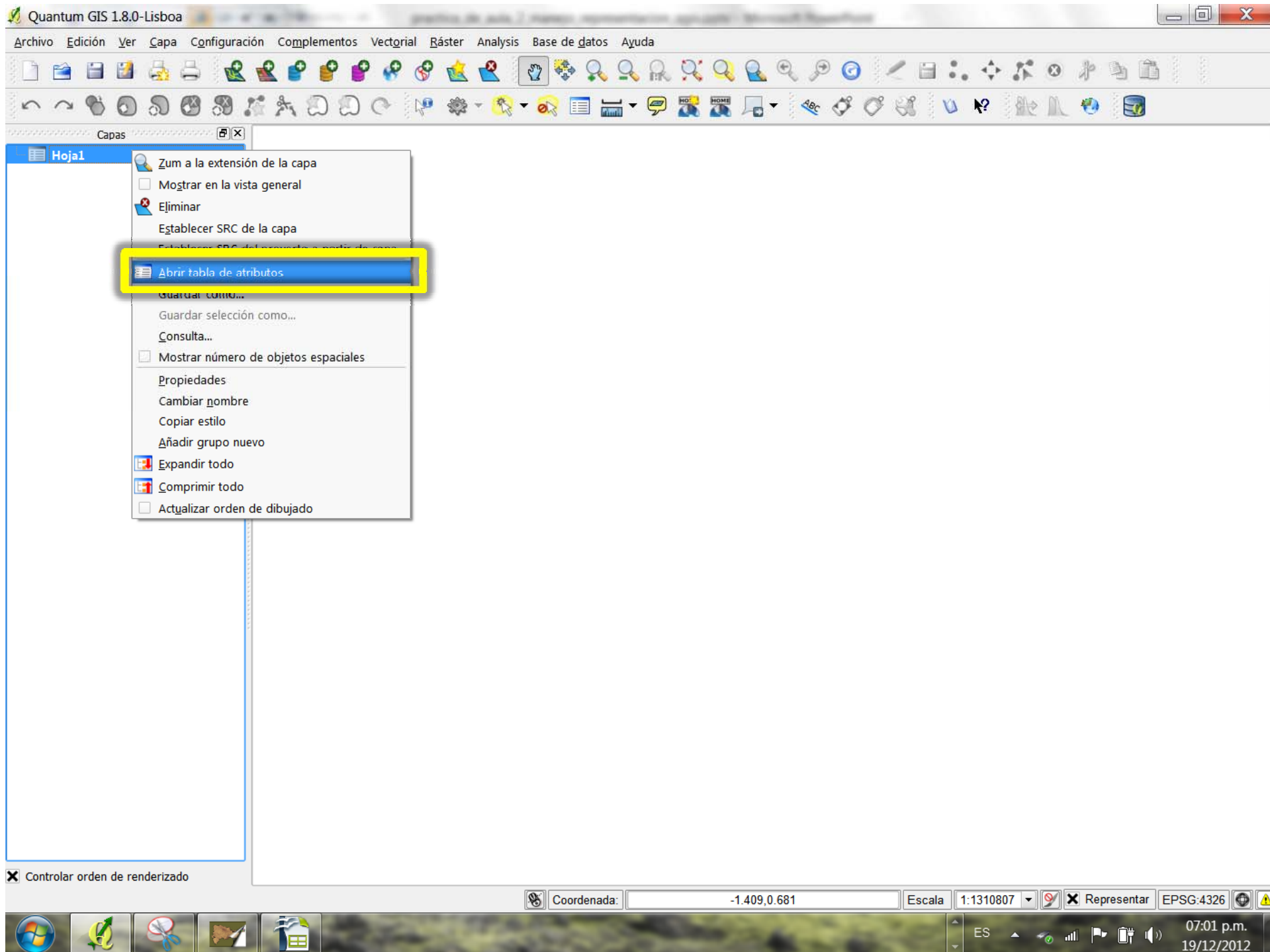
Explorar

Open

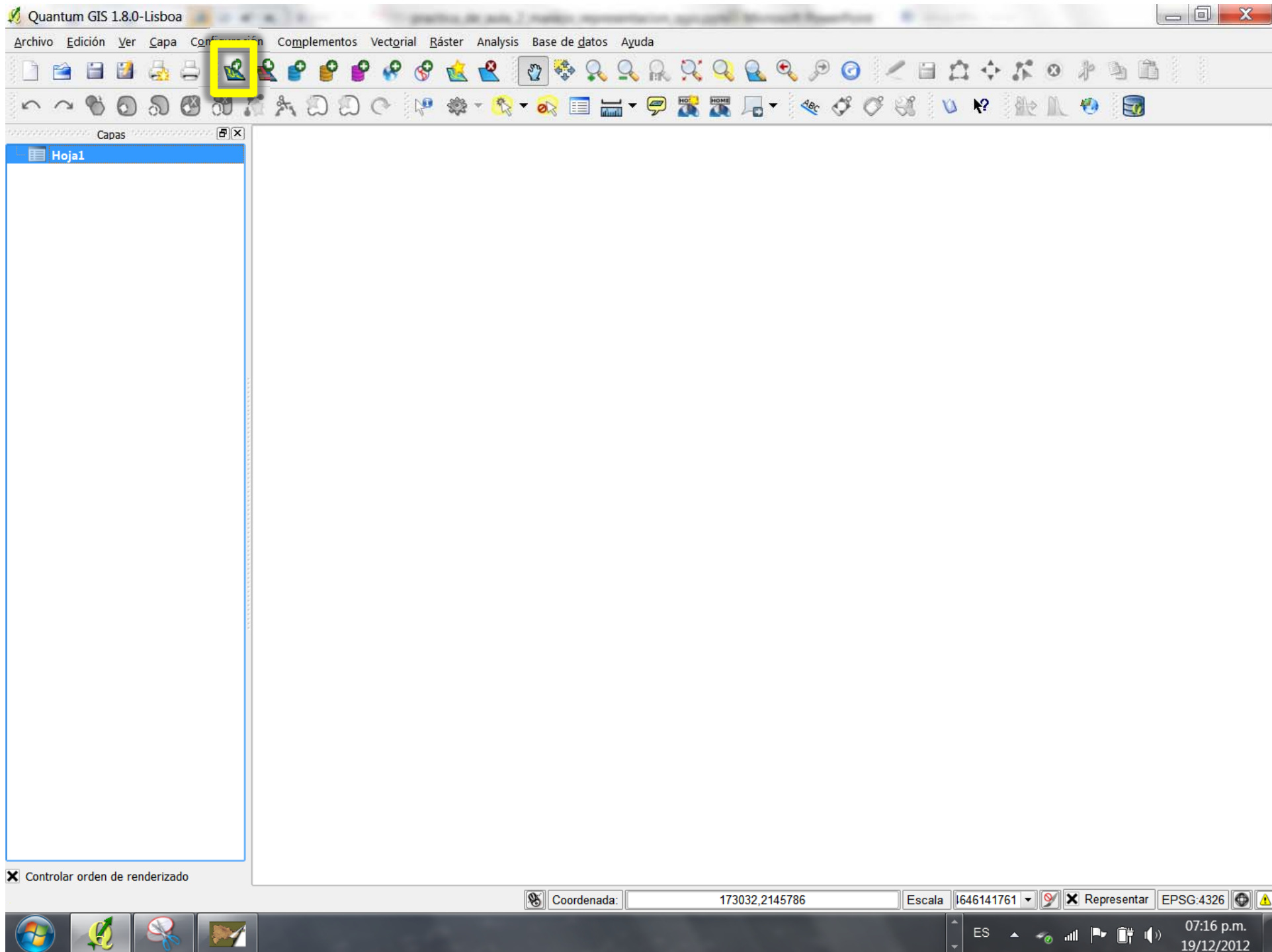
Cancel

Help





	cod_munic	nom_munic	total de hembr.	Pobres	Pobre I	Pobre II	total No Pobre	No pobre I	No pobre II
0	041301	CONCEPCIO...	100	38.7	3	35.7	61.3	52.5	8.8
1	041302	CONSTANZA	100	51.6	8.4	43.2	48.4	44.2	4.2
2	041303	JARABACOA	100	50.2	10.1	40.1	49.8	44.9	4.9
3	041304	JIMA ABAJO	100	49.1	4	45.1	50.9	46.9	4
4	041305	TIREO (D.M.)	100	53.5	9.1	44.4	46.5	44.6	1.9
5	041306	RIO VERDE ...	100	41.6	1.9	39.8	58.4	55.2	3.1
6	041307	RINCON (D....	100	52.6	6.1	46.4	47.4	44.9	2.5
7	042401	COTUI	100	50.8	10.6	40.2	49.2	40.3	8.9
8	042402	CEVICOS	100	71.1	21.6	49.5	28.9	24.3	4.7
9	042403	FANTINO	100	45.2	3.5	41.8	54.8	46.2	8.6
10	042404	LA CUEVA (...)	100	60.7	15.9	44.8	39.3	36.7	2.6
11	042405	LA MATA (D...	100	52.9	4.8	48	47.1	44.9	2.2
12	042801	MONSEÑOR...	100	33	2.7	30.3	67	56.5	10.5
13	042802	MAIMON	100	51.2	7.2	43.9	48.8	43.3	5.5
14	042803	PIEDRA BLA...	100	51.2	7.6	43.6	48.8	43.6	5.2
15	042804	VILLA DE S...	100	37.9	4.4	33.5	62.1	55.8	6.3
16	042805	SABANA DE...	100	44.3	4.5	39.8	55.7	53.6	2.1
17	042806	JUAN ADRI...	100	75.6	24.6	51	24.4	23.4	1





Añadir capa vectorial



Tipo de origen



Archivo



Directorio



Base de datos



Protocolo

Codificación

System



Fuente


Conjunto de datos

Explorar

Open

Cancel

Help

 Abrir una capa vectorial admitida por OGR



« 06_manejo_representacion_01 ► mapas

Buscar mapas



Organizar ▼

Nueva carpeta



Favoritos



Descargas



Escritorio



Sitios recientes



clases_UASD



PCI_Enriquillo_20:



proyecto_FONDO



Papelera de recic



AECID Mis docum



Bibliotecas



Documentos



Imágenes



Música



Vídeos

Biblioteca Documentos

mapas

Organizar por: Carpeta ▼

Nombre



Municipios_Region_04.dbf



Municipios Region 04.shp



Municipios_Region_04.shx

Nombre: Municipios_Region_04.shp

Todos los archivos (*) (*.*)

Abrir

Cancelar



Añadir capa vectorial



Tipo de origen



Archivo



Directorio



Base de datos



Protocolo

Codificación

System



Fuente


Conjunto de datos cion_01\mapas\Municipios_Region_04.shp

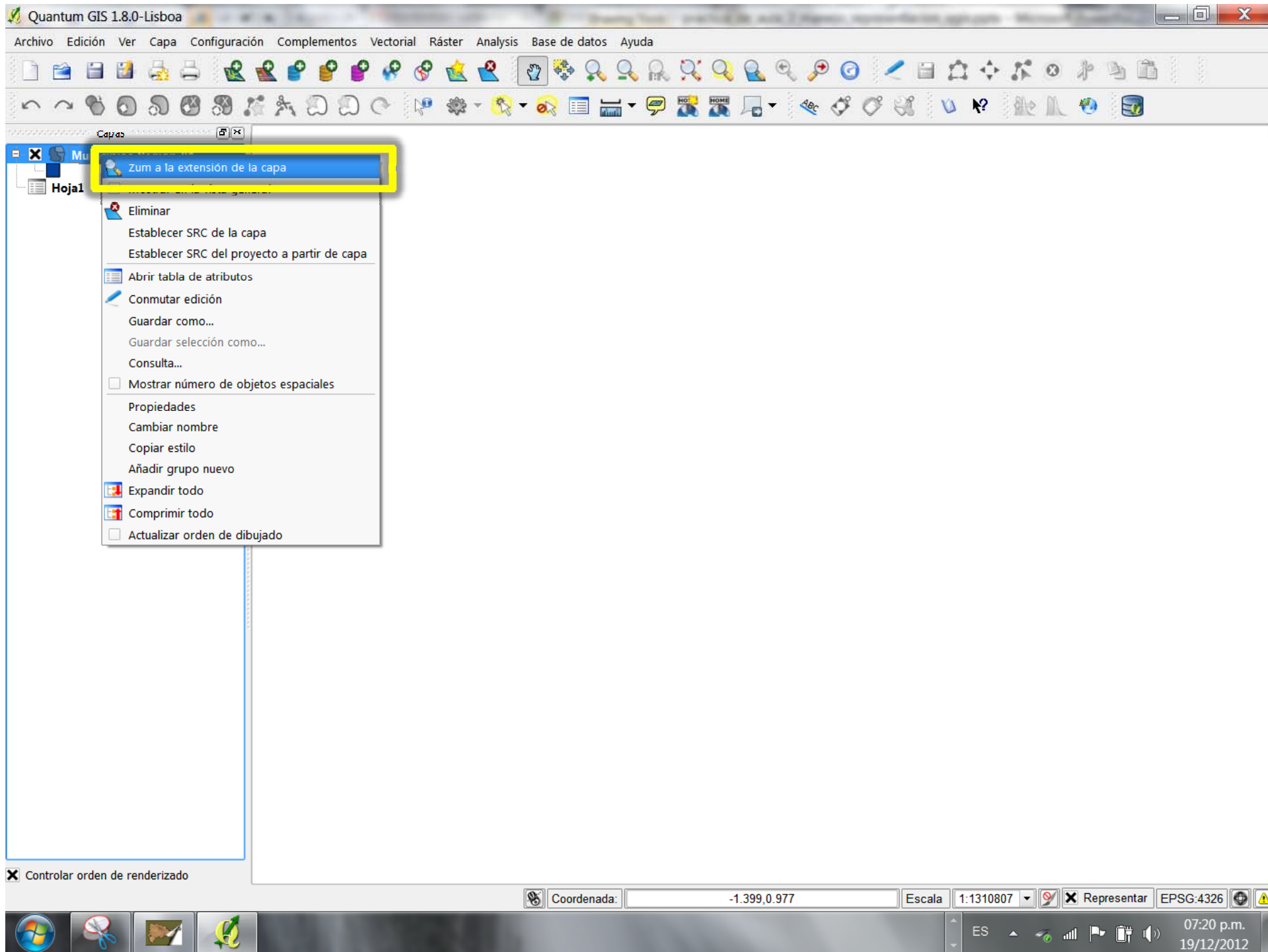
Explorar

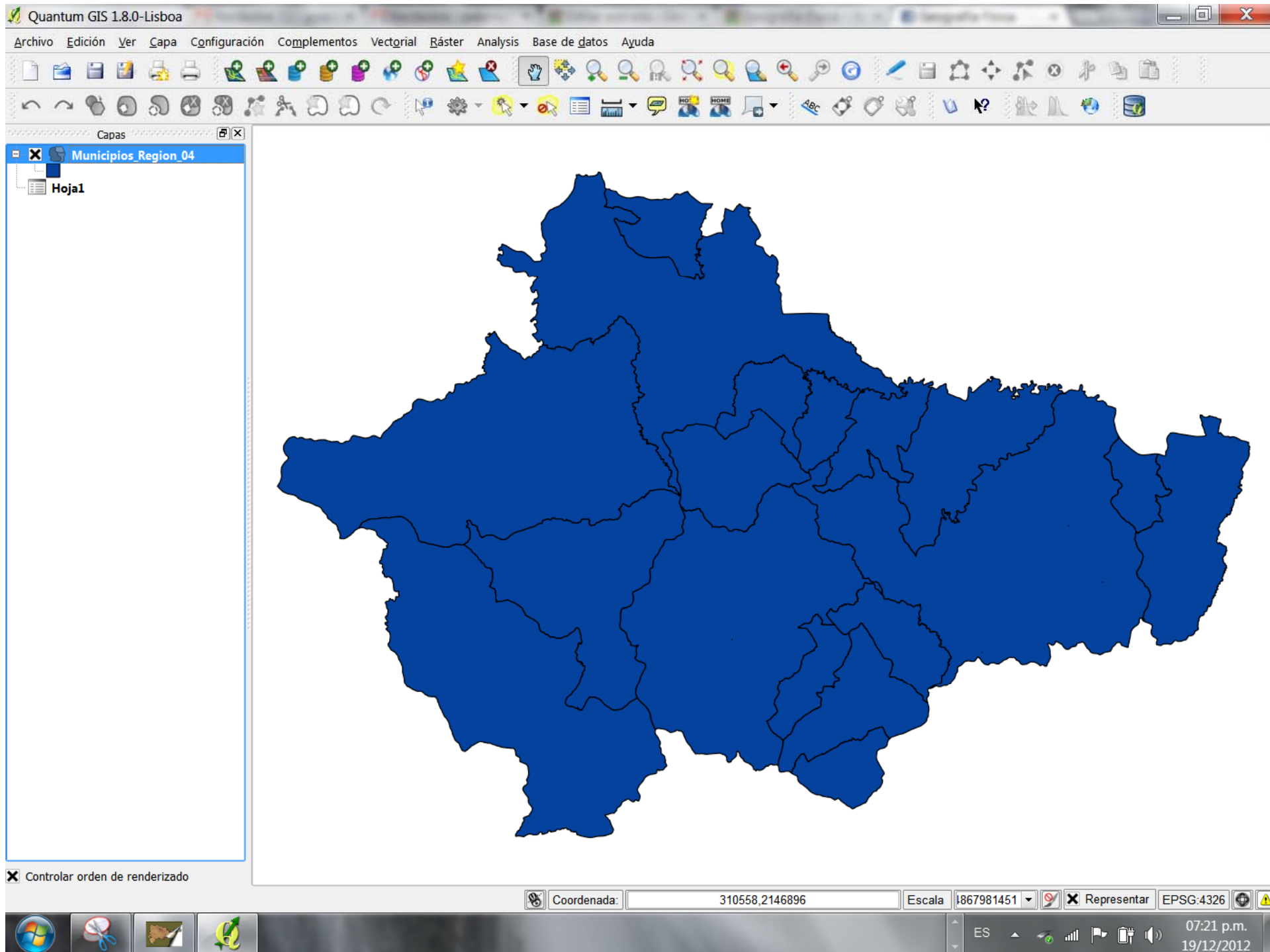
Open

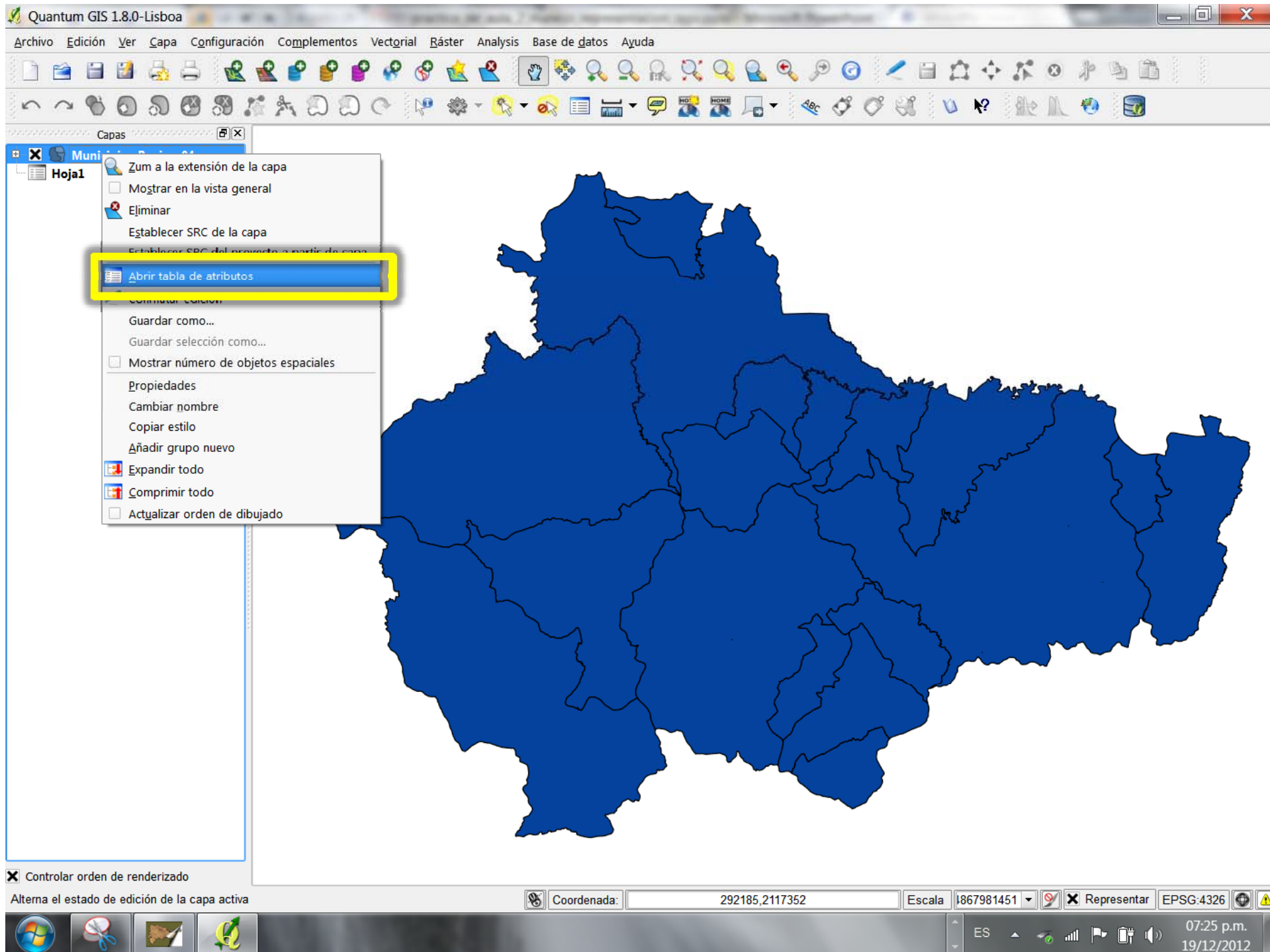
Cancel

Help

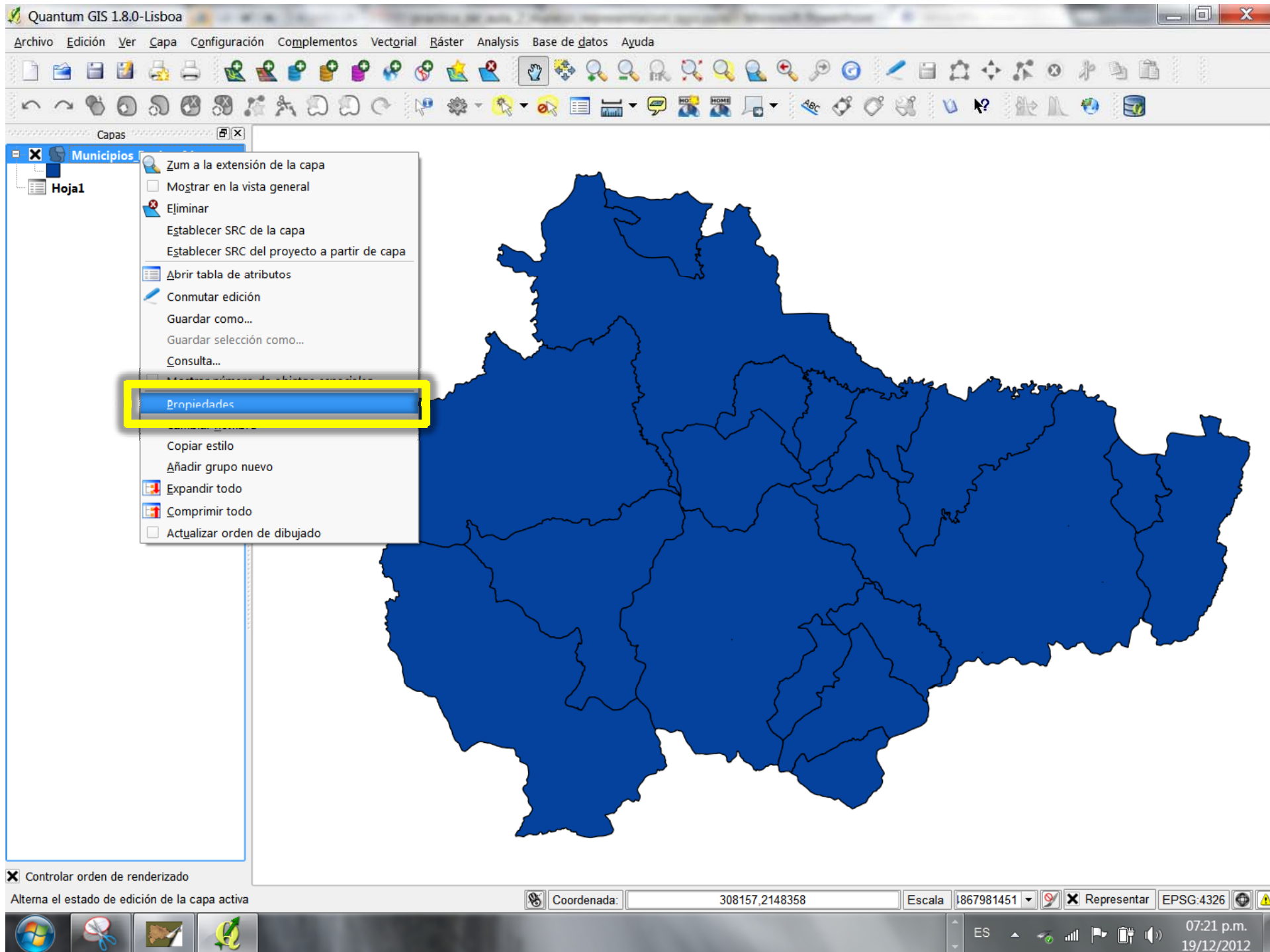








	DD_REGIO	PROVINCIA	MUNICIPIO	PROVI	MUNI	NOMPAR
0	04	0424	042405	24	05	LA MATA (D...
1	04	0424	042404	24	04	LA CUEVA (...)
2	04	0424	042402	24	02	CEVICOS
3	04	0413	041306	13	06	RIO VERDE ...
4	04	0413	041301	13	01	CONCEPCIO...
5	04	0413	041307	13	07	RINCON (D....
6	04	0413	041304	13	04	JIMA ABAJO
7	04	0413	041303	13	03	JARABACOA
8	04	0413	041305	13	05	TIREO (D.M.)
9	04	0413	041302	13	02	CONSTANZA
10	04	0428	042801	28	01	MONSEÑO...
11	04	0428	042802	28	02	MAIMON
12	04	0428	042803	28	03	PIEDRA BLA...
13	04	0428	042804	28	04	VILLA DE S...
14	04	0428	042805	28	05	SABANA DE...
15	04	0428	042806	28	06	JUAN ADRI...
16	04	0424	042401	24	01	COTUI
17	04	0424	042403	24	03	FANTINO



Estilo

Etiquetas

Campos

General

Metadatos

Acciones

Uniones

Diagramas



Unir capa

Unir campo

Campo objetivo

Restaurar estilo predeterminado

Guardar como predeterminado

Cargar estilo...

Guardar estilo...

OK

Cancel

Apply

Help



Añadir unión vectorial



Unir capa

Hoja1



Unir campo

cod_munic



Campo objetivo

COD_REGION



Cachear capa de unión en memoria virtual



Crear índice de atributos en el campo unión

OK

Cancel



Añadir unión vectorial



Unir capa

Hoja1

Unir campo

cod_munic

Campo objetivo

MUNICIPIO



Cachear capa de unión en memoria virtual



Crear índice de atributos en el campo unión

OK

Cancel

Propiedades de la capa - Municipios_Region_04

Estilo Etiquetas Campos General Metadatos Acciones Uniones Diagramas



Hoja1	cod_munic	MUNICIPIO
-------	-----------	-----------

Restaurar estilo predeterminado

Guardar como predeterminado

Cargar estilo...

Guardar estilo...

OK

Cancel

Apply

Help

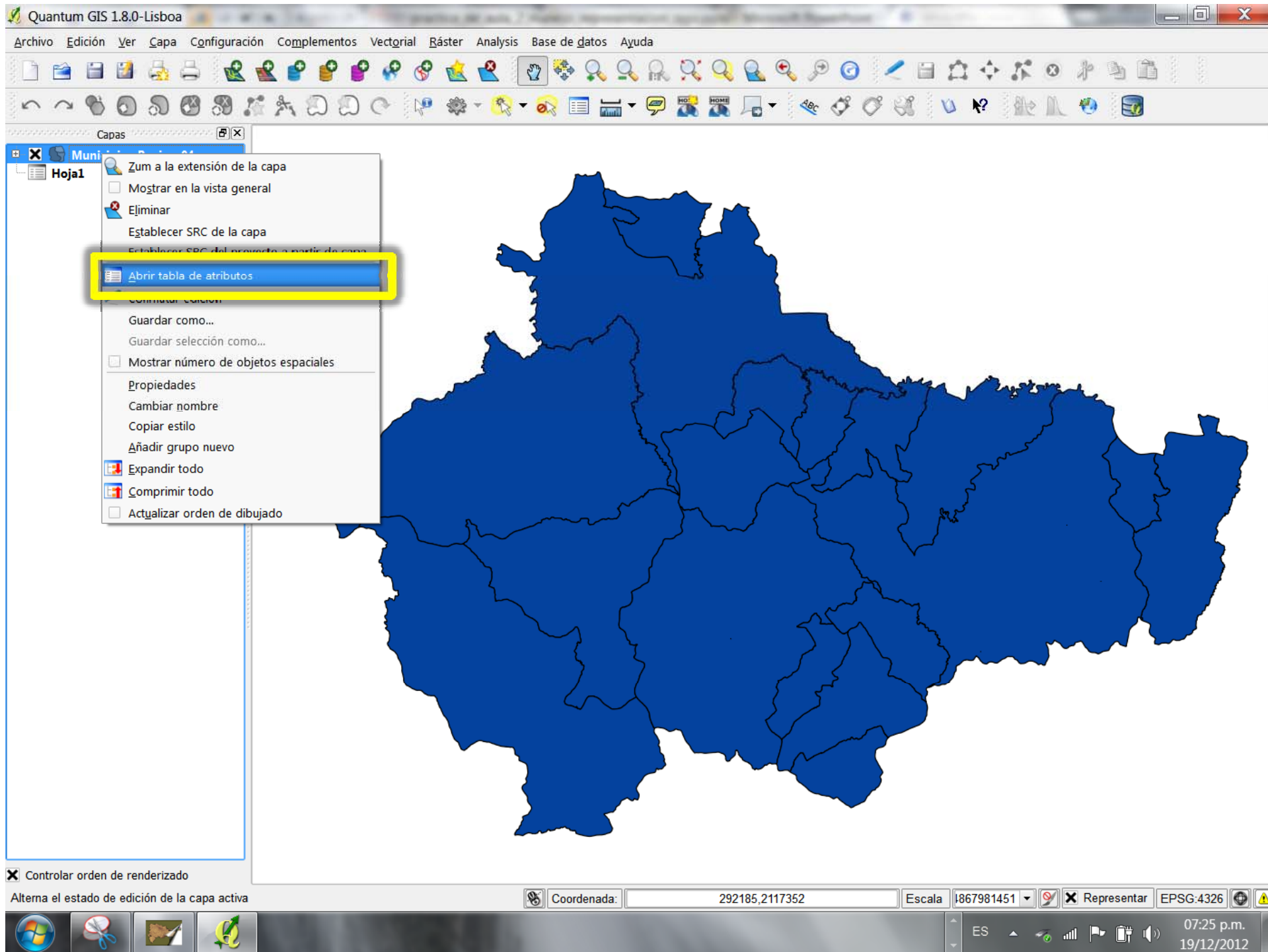
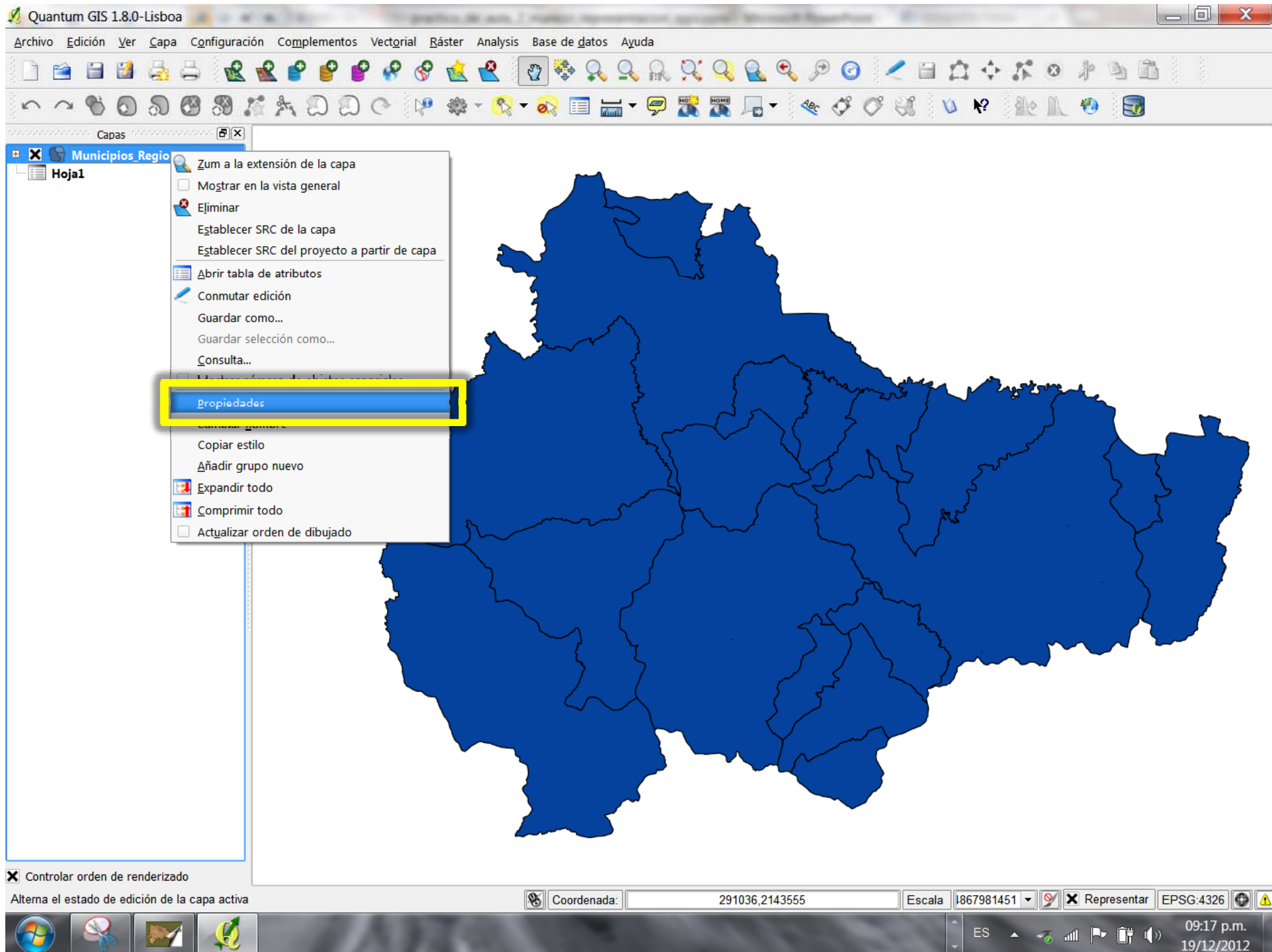


Tabla de atributos - Municipios_Region_04 :: 0 / 18 objetos espaciales seleccionados

	DD_REGIO	PROVINCIA	MUNICIPIO	PROVI	MUNI	NOMPAR	nom_munic	total de hembr	Pobres	Pobre I	Pobre II	total No Pobre	No pobre I	No po
0	04	0424	042405	24	05	LA MATA (D...	LA MATA (D...	100	52.9	4.8	48	47.1	44.9	
1	04	0424	042404	24	04	LA CUEVA (...)	LA CUEVA (...)	100	60.7	15.9	44.8	39.3	36.7	
2	04	0424	042402	24	02	CEVICOS	CEVICOS	100	71.1	21.6	49.5	28.9	24.3	
3	04	0413	041306	13	06	RIO VERDE ...	RIO VERDE ...	100	41.6	1.9	39.8	58.4	55.2	
4	04	0413	041301	13	01	CONCEPCIO...	CONCEPCIO...	100	38.7	3	35.7	61.3	52.5	
5	04	0413	041307	13	07	RINCON (D...	RINCON (D...	100	52.6	6.1	46.4	47.4	44.9	
6	04	0413	041304	13	04	JIMA ABAJO	JIMA ABAJO	100	49.1	4	45.1	50.9	46.9	
7	04	0413	041303	13	03	JARABACOA	JARABACOA	100	50.2	10.1	40.1	49.8	44.9	
8	04	0413	041305	13	05	TIREO (D.M.)	TIREO (D.M.)	100	53.5	9.1	44.4	46.5	44.6	
9	04	0413	041302	13	02	CONSTANZA	CONSTANZA	100	51.6	8.4	43.2	48.4	44.2	
10	04	0428	042801	28	01	MONSEÑO...	MONSEÑO...	100	33	2.7	30.3	67	56.5	
11	04	0428	042802	28	02	MAIMON	MAIMON	100	51.2	7.2	43.9	48.8	43.3	
12	04	0428	042803	28	03	PIEDRA BLA...	PIEDRA BLA...	100	51.2	7.6	43.6	48.8	43.6	
13	04	0428	042804	28	04	VILLA DE S...	VILLA DE S...	100	37.9	4.4	33.5	62.1	55.8	
14	04	0428	042805	28	05	SABANA DE...	SABANA DE...	100	44.3	4.5	39.8	55.7	53.6	
15	04	0428	042806	28	06	JUAN ADRI...	JUAN ADRI...	100	75.6	24.6	51	24.4	23.4	
16	04	0424	042401	24	01	COTUI	COTUI	100	50.8	10.6	40.2	49.2	40.3	
17	04	0424	042403	24	03	FANTINO	FANTINO	100	45.2	3.5	41.8	54.8	46.2	

	DD_REGIO	PROVINCIA	MUNICIPIO	PROVI	MUNI	NOMPAR	nom_munic	total de hembr	Pobres	Pobre I	Pobre II	total No Pobre	No pobre I	No pobre
0	04	0424	042405	24	05	LA MATA (D...	LA MATA (D...	100	52.9	4.8	48	47.1	44.9	
1	04	0424	042404	24	04	LA CUEVA (...)	LA CUEVA (...)	100	60.7	15.9	44.8	39.3	36.7	
2	04	0424	042402	24	02	CEVICOS	CEVICOS	100	71.1	21.6	49.5	28.9	24.3	
3	04	0413	041306	13	06	RIO VERDE ...	RIO VERDE ...	100	41.6	1.9	39.8	58.4	55.2	
4	04	0413	041301	13	01	CONCEPCIO...	CONCEPCIO...	100	38.7	3	35.7	61.3	52.5	
5	04	0413	041307	13	07	RINCON (D....	RINCON (D....	100	52.6	6.1	46.4	47.4	44.9	
6	04	0413	041304	13	04	JIMA ABAJO	JIMA ABAJO	100	49.1	4	45.1	50.9	46.9	
7	04	0413	041303	13	03	JARABACOA	JARABACOA	100	50.2	10.1	40.1	49.8	44.9	
8	04	0413	041305	13	05	TIREO (D.M.)	TIREO (D.M.)	100	53.5	9.1	44.4	46.5	44.6	
9	04	0413	041302	13	02	CONSTANZA	CONSTANZA	100	51.6	8.4	43.2	48.4	44.2	
10	04	0428	042801	28	01	MONSEÑO...	MONSEÑO...	100	33	2.7	30.3	67	56.5	
11	04	0428	042802	28	02	MAIMON	MAIMON	100	51.2	7.2	43.9	48.8	43.3	
12	04	0428	042803	28	03	PIEDRA BLA...	PIEDRA BLA...	100	51.2	7.6	43.6	48.8	43.6	
13	04	0428	042804	28	04	VILLA DE S...	VILLA DE S...	100	37.9	4.4	33.5	62.1	55.8	
14	04	0428	042805	28	05	SABANA DE...	SABANA DE...	100	44.3	4.5	39.8	55.7	53.6	
15	04	0428	042806	28	06	JUAN ADRI...	JUAN ADRI...	100	75.6	24.6	51	24.4	23.4	
16	04	0424	042401	24	01	COTUI	COTUI	100	50.8	10.6	40.2	49.2	40.3	
17	04	0424	042403	24	03	FANTINO	FANTINO	100	45.2	3.5	41.8	54.8	46.2	





Estilo

Etiquetas

Campos

General

Metadatos

Acciones

Uniones

Diagramas

Simbolo Único

Simbología antigua

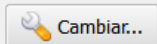


Unidad

Milímetro

Transparencia: 0%

Color



Cambiar...

Cambiar

Avanzado

Guardar como estilo

Estilos guardados

Administrador de estilos...

Restaurar estilo predeterminado

Guardar como predeterminado

Cargar estilo...

Guardar estilo...

OK

Cancel

Apply

Help

Propiedades de la capa - Municipios_Region_04

Estilo

Etiquetas

Campos

General

Metadatos

Acciones

Uniones

Diagramas

Graduado

Simbología antigua

Columna

Pobres

Símbolo

cambiar

Clase

6

Rampa de color

[source]

Modo

Natural Breaks (Jenks)

Símbolo

Intervalo

Etiqueta

	0.0000 - 33.00...	0.0000 - 33.0000
	33.0000 - 38.7...	33.0000 - 38.7000
	38.7000 - 45.2...	38.7000 - 45.2000
	45.2000 - 51.6...	45.2000 - 51.6000
	51.6000 - 60.7...	51.6000 - 60.7000
	60.7000 - 75.6...	60.7000 - 75.6000

Clasificar

Añadir clase

Borrar clase

Avanzado

Restaurar estilo predeterminado

Guardar como predeterminado

Cargar estilo...

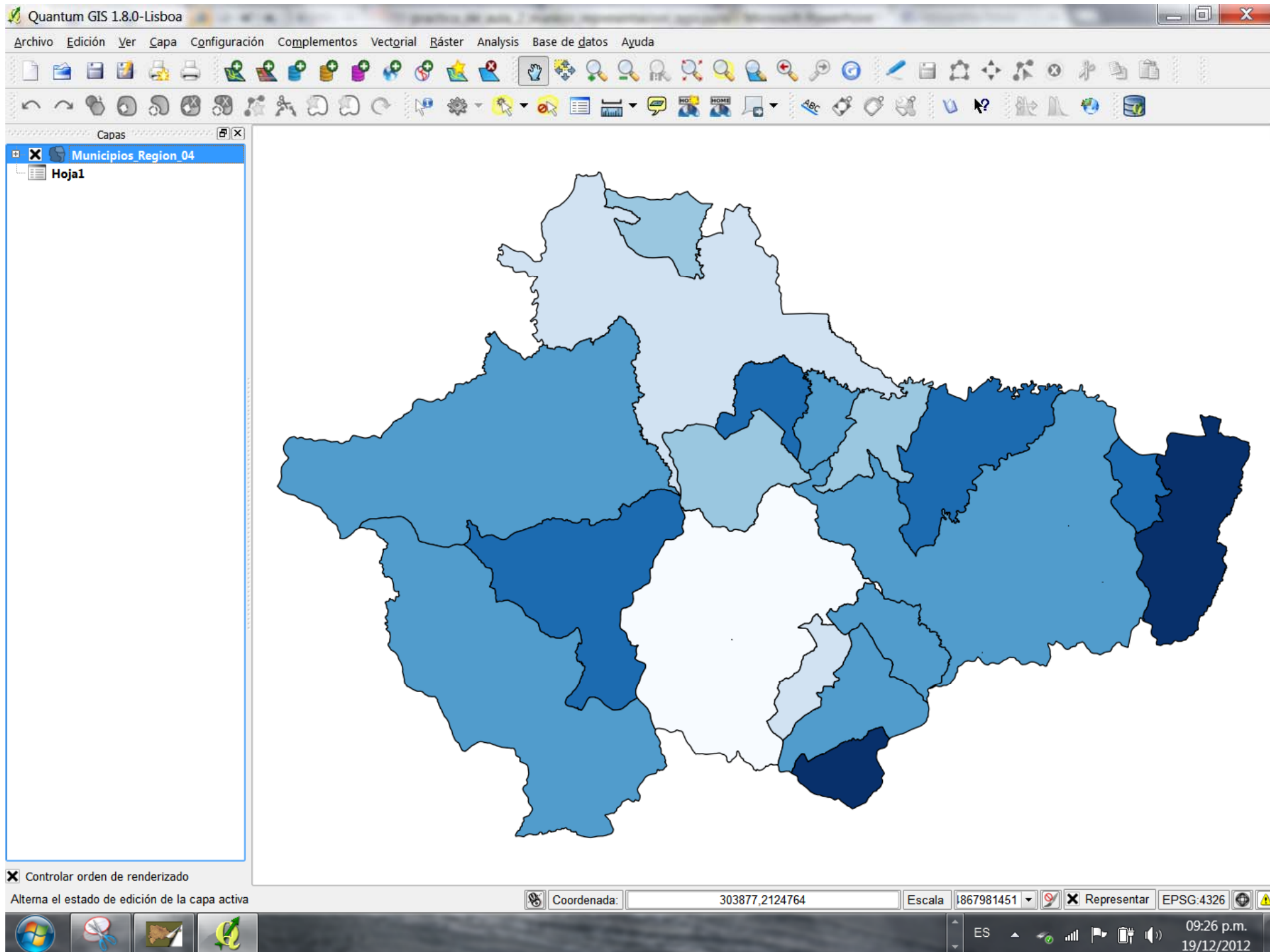
Guardar estilo...

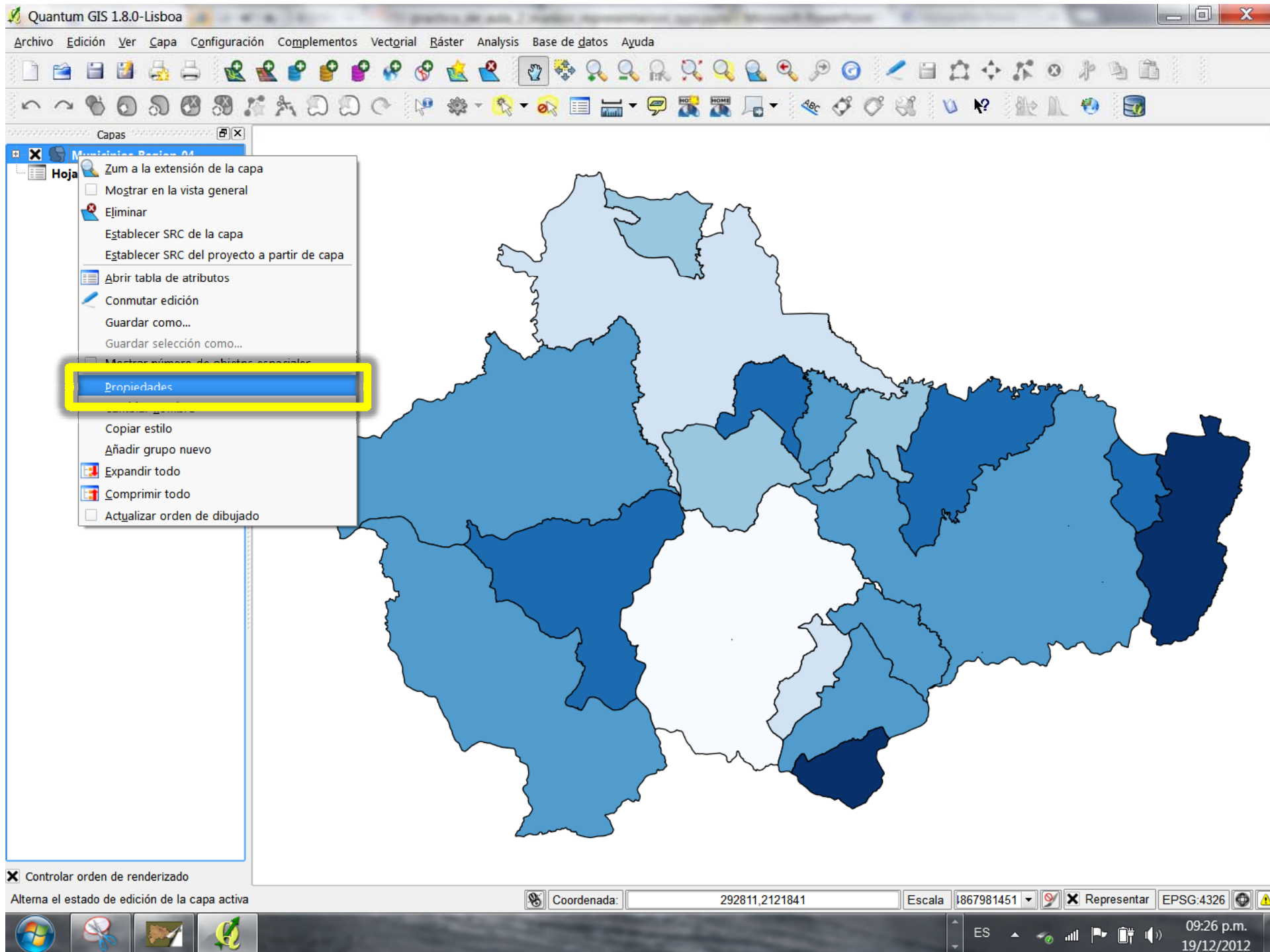
OK

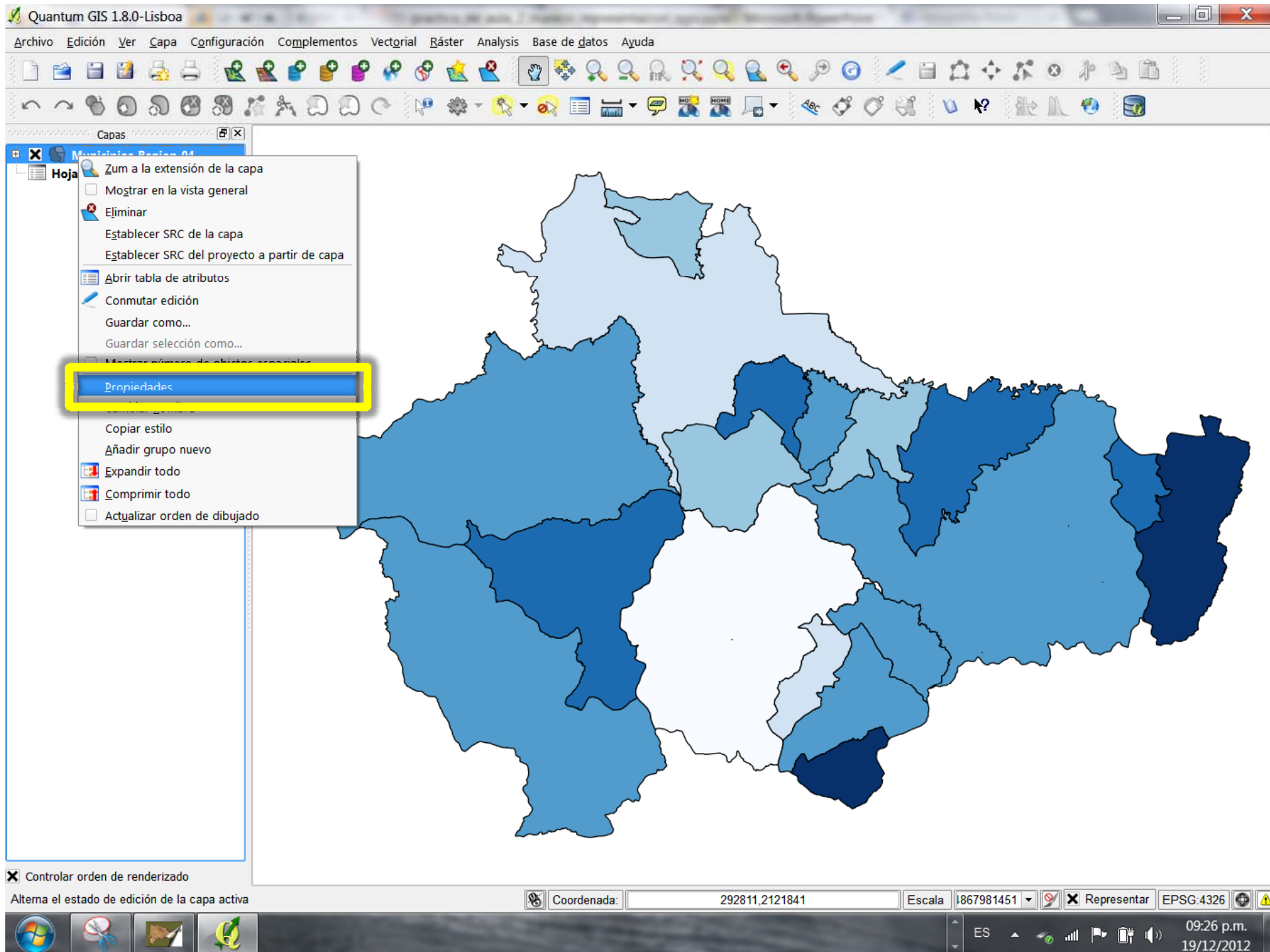
Cancel

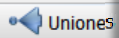
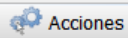
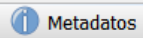
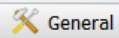
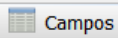
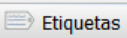
Apply

Help









☐ Mostrar diagramas Tipo de diagrama Gráfico de queso Prioridad: Baja

Apariencia

☐ Visibilidad dependiente de la escala Mínimo Máximo

Color de fondo Color de plumilla Anchura de plumilla 0.00000 Tipo de letra...

Tamaño

☒ Tamaño fijo 30.00 Unidades de tamaño mm

Escalar linealmente entre 0 y el siguiente valor del atributo/tamaño de diagrama:

Atributo Total de hembras Encontrar el valor máximo Tamaño 0

Posición

Ubicación Alrededor de punto Opciones de línea Distancia 0.00

Posición definida por datos X Nada Y Nada

Atributos COD_REGION

Atributo	Color

Restaurar estilo predeterminado

Guardar como predeterminado

Cargar estilo...

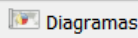
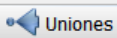
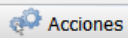
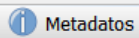
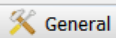
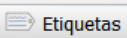
Guardar estilo...

OK

Cancel

Apply

Help



☒ Mostrar diagramas

Porcentaje de diagrama

Gráfico de queso

Prioridad: Baja

Alta

Apariencia



Visibilidad dependiente de la escala

Mínimo

Máximo

Color de fondo

Color de plumilla

Anchura de plumilla

0.00000

Tipo de letra...

Tamaño



Tamaño fijo

10.00

Unidades de tamaño

mm

Escalar linealmente entre el y el siguiente valor del atributo/tamaño de diagrama:

Atributo

Total de hembras

Encontrar el valor máximo

Tamaño

0

Posición

Ubicación

Alrededor de punto

Opciones de línea

Distancia

0.00

Posición definida por datos

X Nada

Y Nada

Atributos

COD_REGION

Atributo

Color

Restaurar estilo predeterminado

Guardar como predeterminado

Cargar estilo...

Guardar estilo...

OK

Cancel

Apply

Help

☒ Mostrar diagramas Tipo de diagrama Gráfico de queso Prioridad: Baja

Apariencia

☐ Visibilidad dependiente de la escala Mínimo Máximo

Color de fondo Color de plumilla Anchura de plumilla 0.00000 Tipo de letra...

Tamaño

☒ Tamaño fijo 10.00 Unidades de tamaño mm

Escalar linealmente entre 0 y el siguiente valor del atributo/tamaño de diagrama:

Atributo Total de hembras Encontrar el valor máximo Tamaño 0

Posición

Ubicación Alrededor de punto Opciones de línea Distancia 0.00

Posición definida por datos X Nada Y Nada

Atributos

Atributo

- Pobre I
- MUNI
- NOMPAR
- nom_munic
- Total de hembras
- Pobre I
- Pobre II
- Total No Pobres
- No pobre I
- No pobre II

Restaurar estilo predeterminado

Guardar como predeterminado

Cargar estilo...

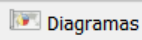
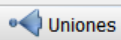
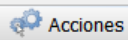
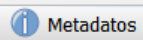
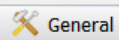
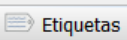
Guardar estilo...

OK

Cancel

Apply

Help



☒ Mostrar diagramas Tipo de diagrama Gráfico de queso Prioridad: Baja

Apariencia

☐ Visibilidad dependiente de la escala Mínimo Máximo

Color de fondo Color de plumilla Anchura de plumilla 0.00000 Tipo de letra...

Tamaño

☒ Tamaño fijo 10.00 Unidades de tamaño mm

Escalar linealmente entre 0 y el siguiente valor del atributo/tamaño de diagrama:

Atributo Total de hembras Encontrar el valor máximo Tamaño 0

Posición

Ubicación Alrededor de punto Opciones de línea Distancia 0.00

Posición definida por datos X Nada Y Nada

Atributos Pobre I



Atributo	Color
----------	-------

Restaurar estilo predeterminado

Guardar como predeterminado

Cargar estilo...

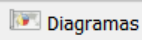
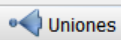
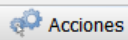
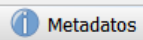
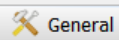
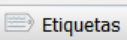
Guardar estilo...

OK

Cancel

Apply

Help



☒ Mostrar diagramas Tipo de diagrama Gráfico de queso Prioridad: Baja

Apariencia

☐ Visibilidad dependiente de la escala Mínimo Máximo

Color de fondo Color de plumilla Anchura de plumilla 0.00000 Tipo de letra...

Tamaño

☒ Tamaño fijo 10.00 Unidades de tamaño mm

Escalar linealmente entre 0 y el siguiente valor del atributo/tamaño de diagrama:


Atributo Total de hembras Encontrar el valor máximo Tamaño 0

Posición

Ubicación Alrededor de punto Opciones de línea Distancia 0.00

Posición definida por datos X Nada Y Nada

Atributos Pobre I



Restaurar estilo predeterminado

Guardar como predeterminado

Cargar estilo...

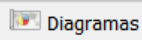
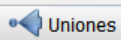
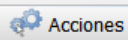
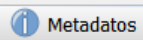
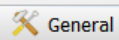
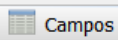
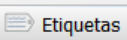
Guardar estilo...

OK

Cancel

Apply

Help



☒ Mostrar diagramas Tipo de diagrama Gráfico de queso Prioridad: Baja

Apariencia

☐ Visibilidad dependiente de la escala Mínimo Máximo

Color de fondo Color de plumilla Anchura de plumilla 0.00000 Tipo de letra...

Tamaño

☒ Tamaño fijo 10.00 Unidades de tamaño mm

Escalar linealmente entre 0 y el siguiente valor del atributo/tamaño de diagrama:

Atributo Total de hembras Encontrar el valor máximo Tamaño 0

Posición

Ubicación Alrededor de punto Opciones de línea Distancia 0.00

Posición definida por datos X Nada Y Nada

Atributos

Atributo

Pobre I

- Pobre I
- MUNI
- NOMPAR
- nom_munic
- Total de hembras
- Pobres
- Pobre II
- Total No Pobres
- No pobre I
- No pobre II

Restaurar estilo predeterminado

Guardar como predeterminado

Cargar estilo...

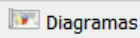
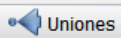
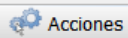
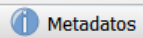
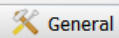
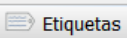
Guardar estilo...

OK

Cancel

Apply

Help



☒ Mostrar diagramas Tipo de diagrama Gráfico de queso Prioridad: Baja

Apariencia

☐ Visibilidad dependiente de la escala Mínimo Máximo

Color de fondo Color de plumilla Anchura de plumilla 0.00000 Tipo de letra...

Tamaño

☒ Tamaño fijo 10.00 Unidades de tamaño mm

Escalar linealmente entre 0 y el siguiente valor del atributo/tamaño de diagrama:

Atributo Total de hembras Encontrar el valor máximo Tamaño 0

Posición

Ubicación Alrededor de punto Opciones de línea Distancia 0.00

Posición definida por datos X Nada Y Nada

Atributos Pobre II



Atributo	Color
Pobre I	

Restaurar estilo predeterminado

Guardar como predeterminado

Cargar estilo...

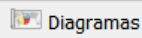
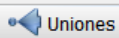
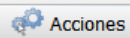
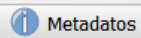
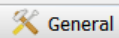
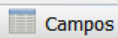
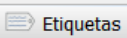
Guardar estilo...

OK

Cancel

Apply

Help



☒ Mostrar diagramas Tipo de diagrama Gráfico de queso Prioridad: Baja

Apariencia

☐ Visibilidad dependiente de la escala Mínimo Máximo

Color de fondo Color de plumilla Anchura de plumilla 0.00000 Tipo de letra...

Tamaño

☒ Tamaño fijo 10.00 Unidades de tamaño mm

Escalar linealmente entre 0 y el siguiente valor del atributo/tamaño de diagrama:

Atributo Total de hembras Encontrar el valor máximo Tamaño 0

Posición

Ubicación Alrededor de punto Opciones de línea Distancia 0.00

Posición definida por datos X Nada Y Nada

Atributos Pobre II

Atributo	Color
----------	-------

Pobre II	
----------	--

Restaurar estilo predeterminado

Guardar como predeterminado

Cargar estilo...

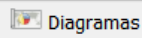
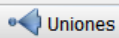
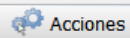
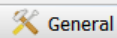
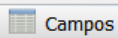
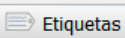
Guardar estilo...

OK

Cancel

Apply

Help



☒ Mostrar diagramas Tipo de diagrama Gráfico de queso Prioridad: Baja

Apariencia

☐ Visibilidad dependiente de la escala Mínimo Máximo

Color de fondo Color de plumilla Anchura de plumilla 0.00000 Tipo de letra...

Tamaño

☒ Tamaño fijo 10.00 Unidades de tamaño mm

Escalar linealmente entre 0 y el siguiente valor del atributo/tamaño de diagrama:

Atributo Total de hembras Encontrar el valor máximo Tamaño 0

Posición

Ubicación Alrededor de punto Opciones de línea Distancia 0.00

Posición definida por datos X Nada Y Nada

Atributos Pobre II

Atributo Color

Pobre I

DOBLE CLICK

Restaurar estilo predeterminado

Guardar como predeterminado

Cargar estilo...

Guardar estilo...

OK

Cancel

Apply



Help




Select Color



Basic colors



Custom colors



Add to Custom Colors



Hue: 0

Red: 255

Sat: 255

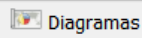
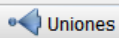
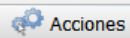
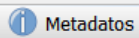
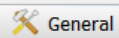
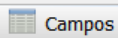
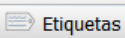
Green: 0

Val: 255

Blue: 0

OK

Cancel



☒ Mostrar diagramas Tipo de diagrama Gráfico de queso Prioridad: Baja

Apariencia

☐ Visibilidad dependiente de la escala Mínimo -1 Máximo -1

Color de fondo Color de plumilla Anchura de plumilla 0.00000 Tipo de letra...

Tamaño

☒ Tamaño fijo 10.00 Unidades de tamaño mm

Escalar linealmente entre 0 y el siguiente valor del atributo/tamaño de diagrama:

Atributo Total de hembras Encontrar el valor máximo Tamaño 0

Posición

Ubicación Alrededor de punto Opciones de línea Distancia 0.00

Posición definida por datos X Nada Y Nada

Atributos Pobre II

Atributo	Color
Pobre I	
Pobre II	

Restaurar estilo predeterminado

Guardar como predeterminado

Cargar estilo...

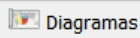
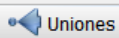
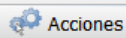
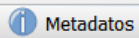
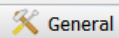
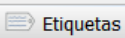
Guardar estilo...

OK

Cancel

Apply

Help



☒ Mostrar diagramas Tipo de diagrama Gráfico de queso Prioridad: Baja

Apariencia

☐ Visibilidad dependiente de la escala Mínimo -1 Máximo -1

Color de fondo Color de plumilla Anchura de plumilla 0.00000 Tipo de letra...

Tamaño

☒ Tamaño fijo 10.00 Unidades de tamaño mm

Escalar linealmente entre 0 y el siguiente valor del atributo/tamaño de diagrama:

Atributo Total de hembras Encontrar el valor máximo Tamaño 0

Posición

Ubicación Alrededor de punto Opciones de línea Distancia 0.00

Posición definida por datos X Nada Y Nada

Atributos Pobre II

Atributo	Color
Pobre II	

DOBLE CLICK

Restaurar estilo predeterminado

Guardar como predeterminado

Cargar estilo...

Guardar estilo...

OK

Cancel

Apply


Help




Select Color




Basic colors



Custom colors



Add to Custom Colors



Hue: 0

Red: 255

Sat: 150

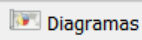
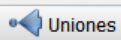
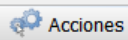
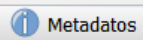
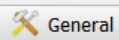
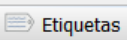
Green: 105

Val: 255

Blue: 105

OK

Cancel



☒ Mostrar diagramas Tipo de diagrama Gráfico de queso Prioridad: Baja

Apariencia

☐ Visibilidad dependiente de la escala Mínimo -1 Máximo -1

Color de fondo Color de plumilla Anchura de plumilla 0.00000 Tipo de letra...

Tamaño

☒ Tamaño fijo 10.00 Unidades de tamaño mm

Escalar linealmente entre 0 y el siguiente valor del atributo/tamaño de diagrama:

Atributo Total de hembras Encontrar el valor máximo Tamaño 0

Posición

Ubicación Alrededor de punto Opciones de línea Distancia 0.00

Posición definida por datos X Nada Y Nada

Atributos Pobre II

Atributo	Color
Pobre I	
Pobre II	

Restaurar estilo predeterminado

Guardar como predeterminado

Cargar estilo...

Guardar estilo...

OK

Cancel

Apply

Help

